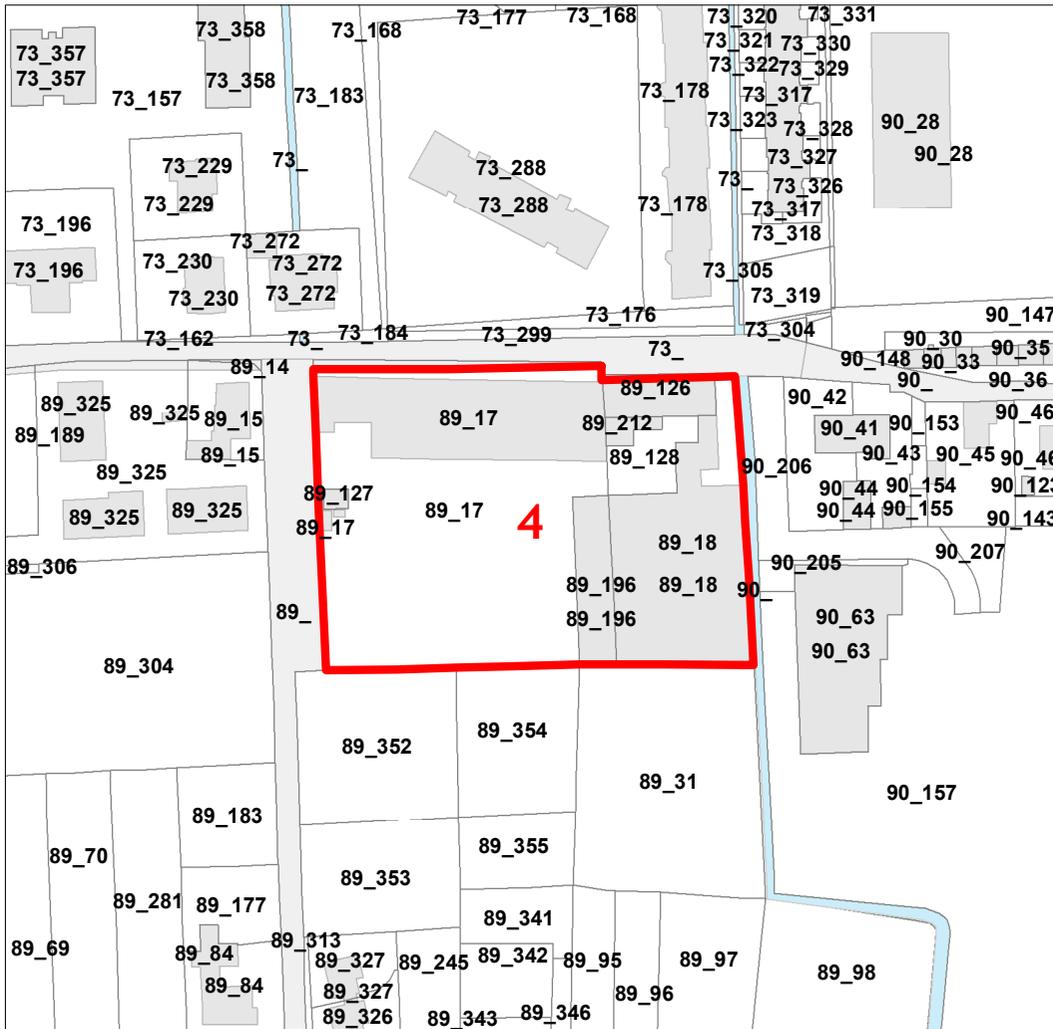


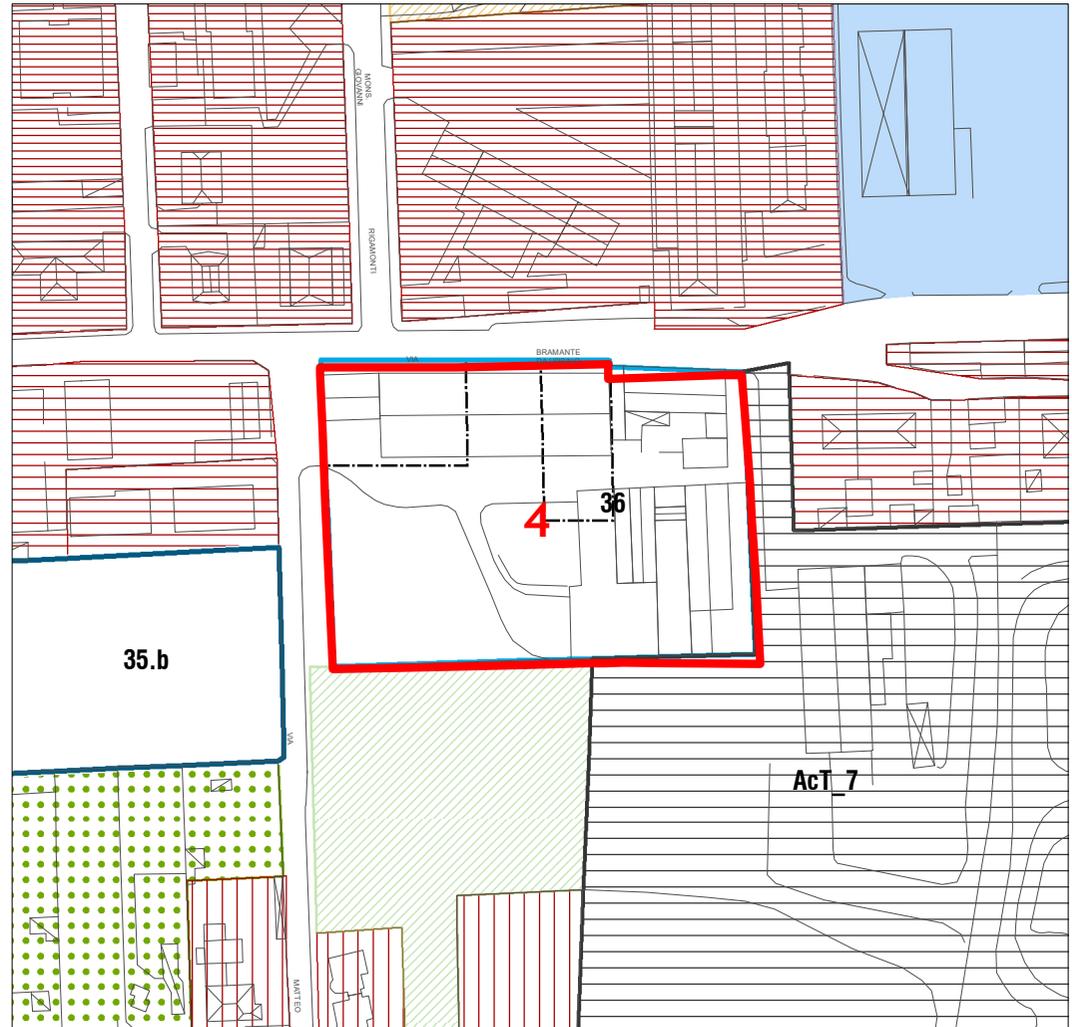
ALLEGATO B
INDIVIDUAZIONE PATRIMONIO EDILIZIO DISMESSO CON CRITICITÀ
(ART.40 BIS L.R. N.12/2005)

ID n.	INDIRIZZO	FOGLIO	MAPPALI	atto PGT	DESTINAZIONE URBANISTICA	NOTE
4	Via Bramante da Urbino, 48	89	17, 18, 126, 127, 128, 196, 212	DdP	AT_36	
5	Via Sempione/Via Berchet	55	3, 7, 8, 10 parte, 209, 210, 211, 247, 248, 249	DdP	AT_6	Valenze storiche da salvaguardare e, per quanto possibile, da conservare
6	Via Castelfidardo, 6	59	113, 114, 115	PdR	B2 classe II	
8	Via Medici, 21/A	41	40 (sub 701), 41, 42 (sub 703), 43 (sub 701), 46, 47, 499	PdR	B2 classe II	
9	Via Monti e Tognetti	27	229	PdR	CD	
10	Via Nievo	65	133, 169, 161, 170, 128 parte	DdP	AT_27	
13	Via Edison/Via Pacinotti Via Galvani/Via Pacinotti	71 85	190, 191, 192, 193, 194, 195, 197, 206 152, 153, 147, 337, 338	DdP	AT_15	Valenze storiche da salvaguardare e, per quanto possibile, da conservare
15	Via San Francesco d'Assisi, 7	59	98, 103	PdR	B2 classe V	
16	Via Manara/via Don Verità	26	72 parte, 73, 74 parte, 75, 76, 121 parte	PdR	B1	
19	Via dei Prati	116 118	117, 118, 119, 419, 467, 468, 469, 470, 471 graffato, 522 graffato, 523 graffato 23, 177, 178, 179	DdP, PdR	AT_1 (parte), B1 (parte)	
21	Via Stoppani, 23	57	188 (sub 714)	PdR	CD	
26	Via Tasso, 11	61	74	PdR	D1 non perimetrata	
27	Via Grossi/Via Dante	28	164, 166, 180, 182, 337, 208, 213, 216, 223	DdP	AT_3a/b	
28	Via Montello, 7	120	8, 9 parte, 11, 12, 132	PdR	D1 non perimetrata	
30	Via Boito, 92	11	64	PdR	B2 classe II	
31	Via Marsala, 22	71	123	DdP	AT_11	
33	Via Cavallotti, 6	55	169, 170	PdR	D1 non perimetrata	
35	Via Valsugana, 25	54	76, 77, 78, 79	PdR	CD	
39	Via della Guerrina	49	31 parte	PdR	D1 non perimetrata	
41	Via Pellico, 16	73	95	DdP	AT_30	
42	Via Pacinotti, 22	84	91	PdR	D1 non perimetrata	
43	Via Borgazzi, 37	97	128, 129, 131	DdP	AT_16	
44	Via Fossati/Via Monte Grappa/Via Toniolo	98	8, 13, 14, 15, 16, 17, 18, 29, 30, 40, 41, 42, 44 parte, 89, 186 parte	DdP	AT_17	

Individuazione immobili patrimonio edilizio dismesso (art. 40 bis, L.R. n.12/2005 e s.m.i.)

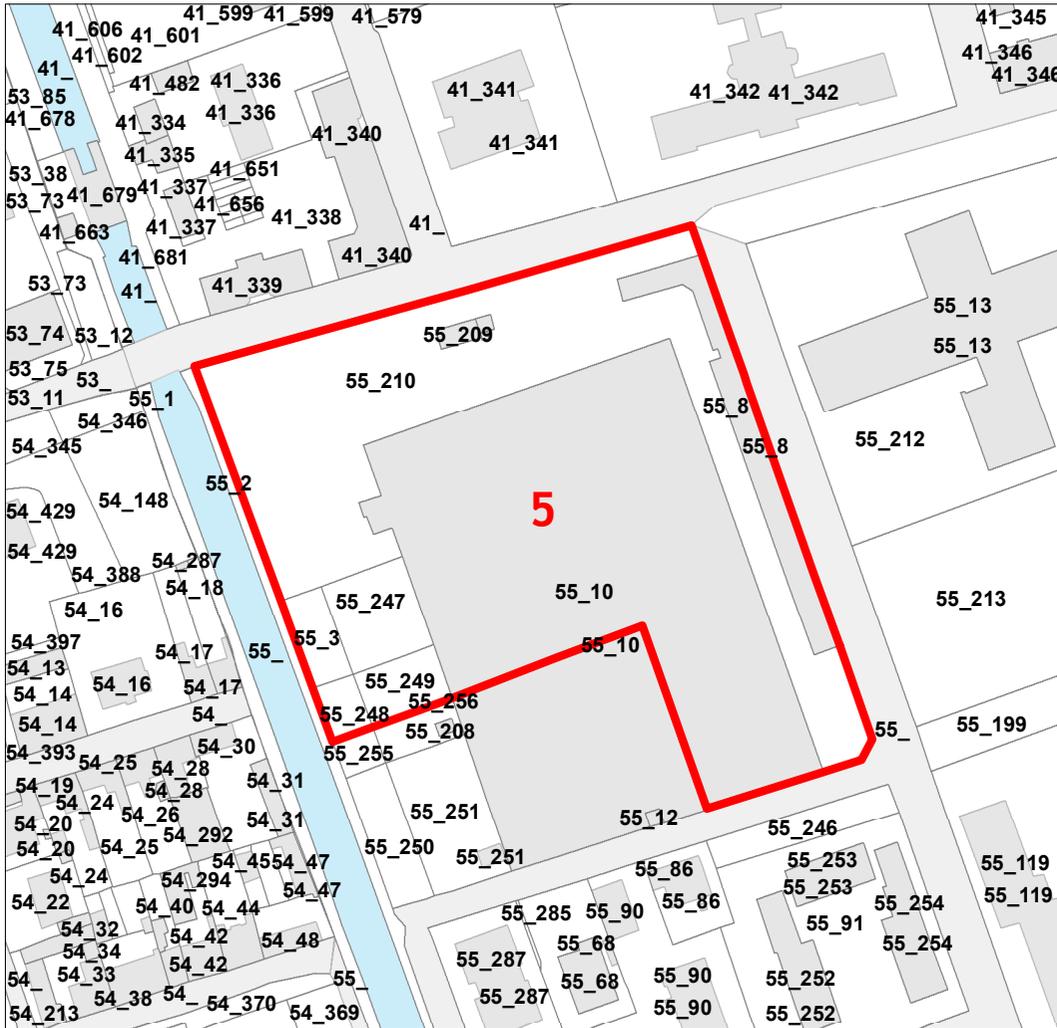


Individuazione catastale scala 1:2000

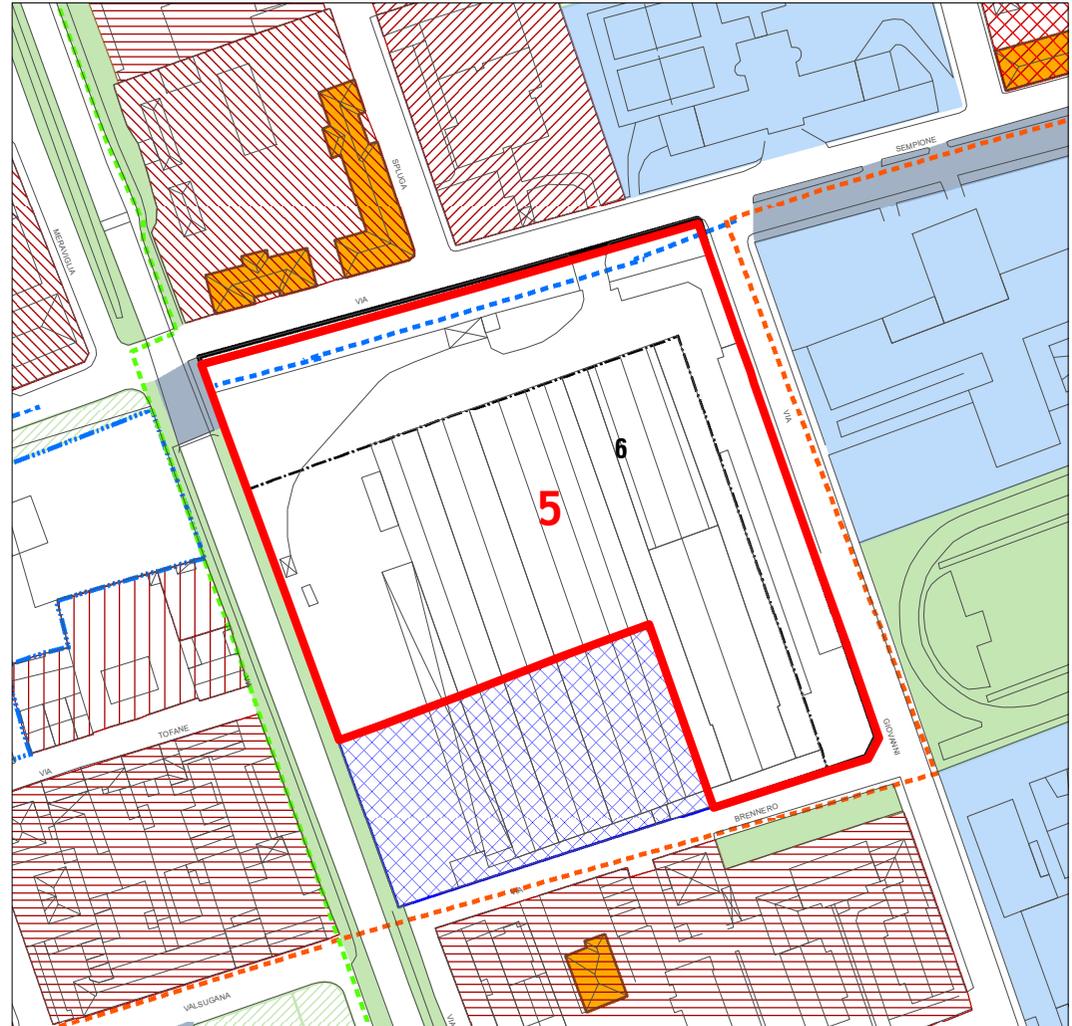


Individuazione PGT vigente scala 1:2000

Individuazione immobili patrimonio edilizio dismesso (art. 40 bis, L.R. n.12/2005 e s.m.i.)

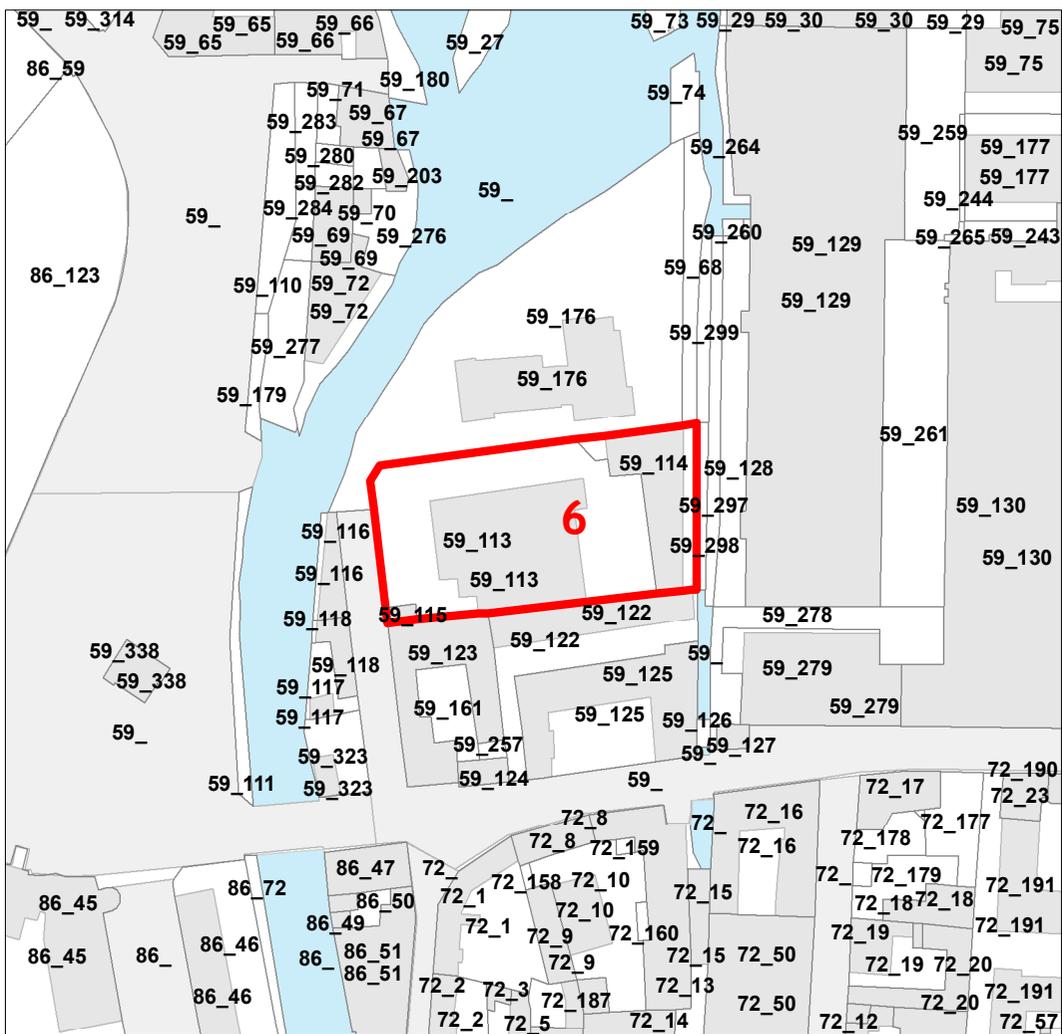


Individuazione catastale scala 1:2000

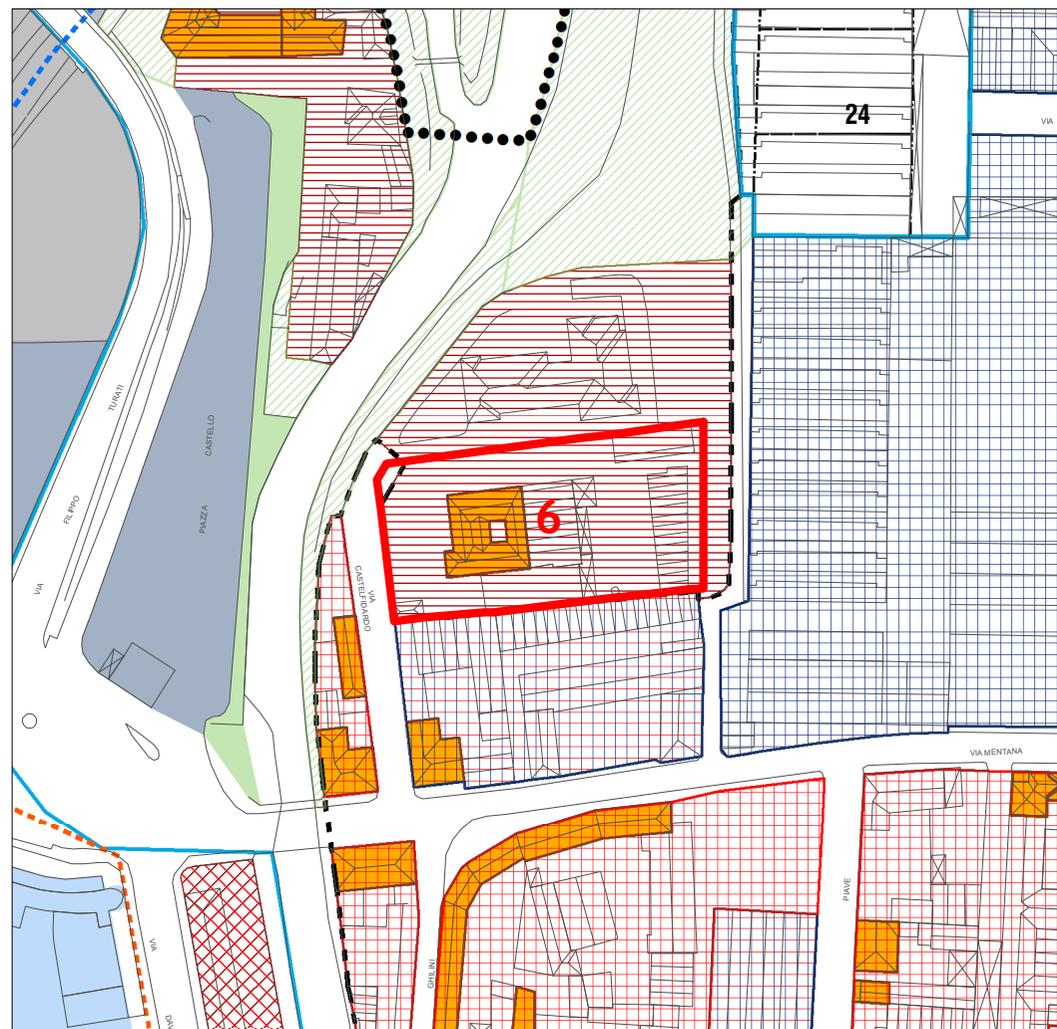


Individuazione PGT vigente scala 1:2000

Individuazione immobili patrimonio edilizio dismesso (art. 40 bis, L.R. n.12/2005 e s.m.i.)

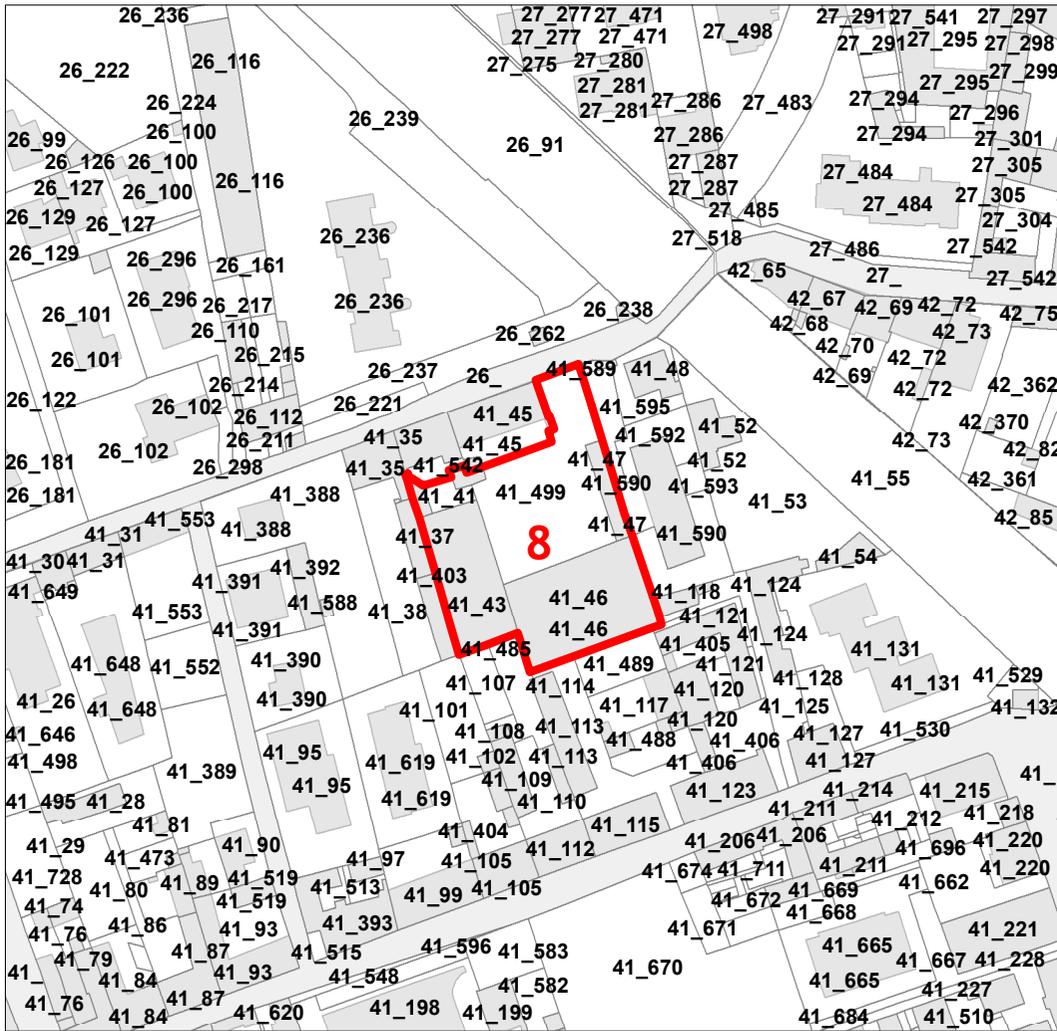


Individuazione catastale scala 1:2000

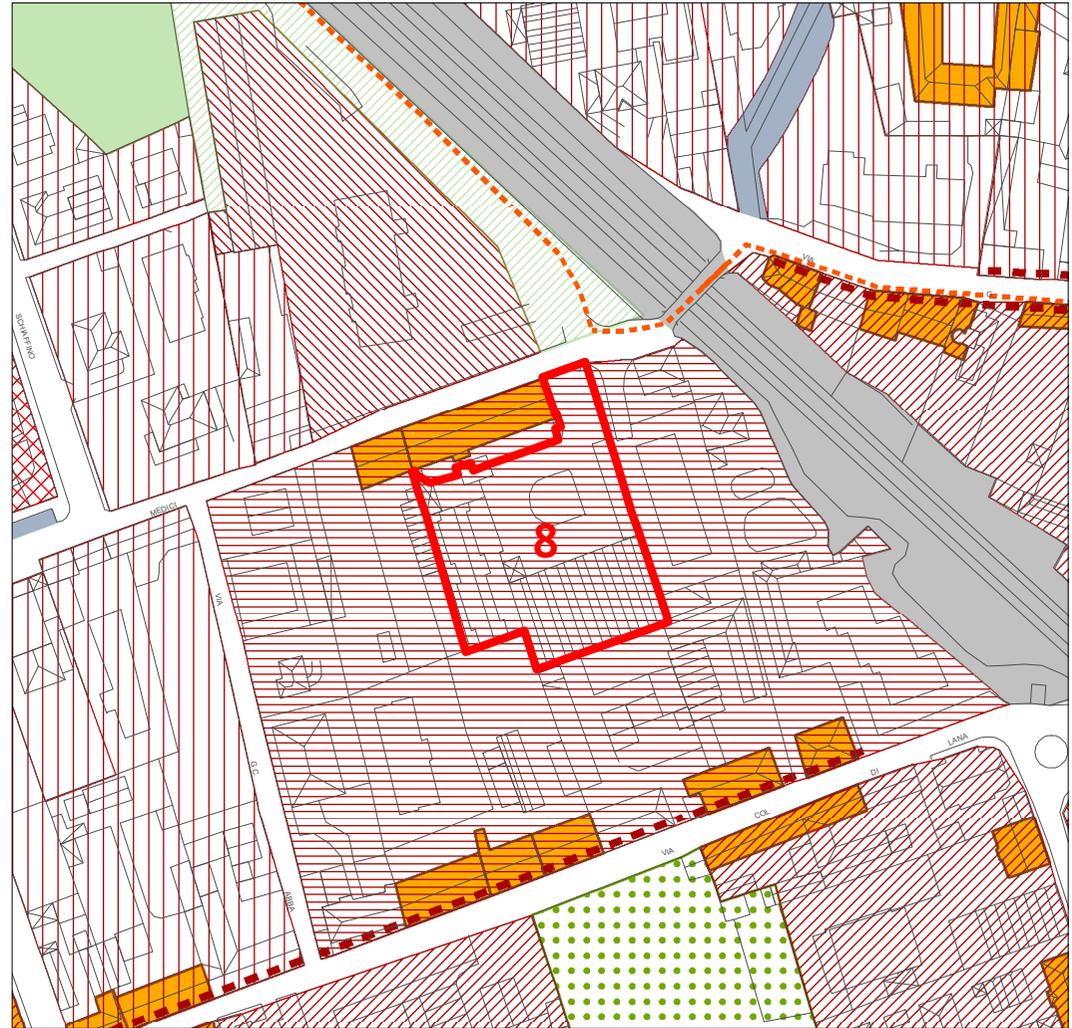


Individuazione PGT vigente scala 1:2000

Individuazione immobili patrimonio edilizio dismesso (art. 40 bis, L.R. n.12/2005 e s.m.i.)

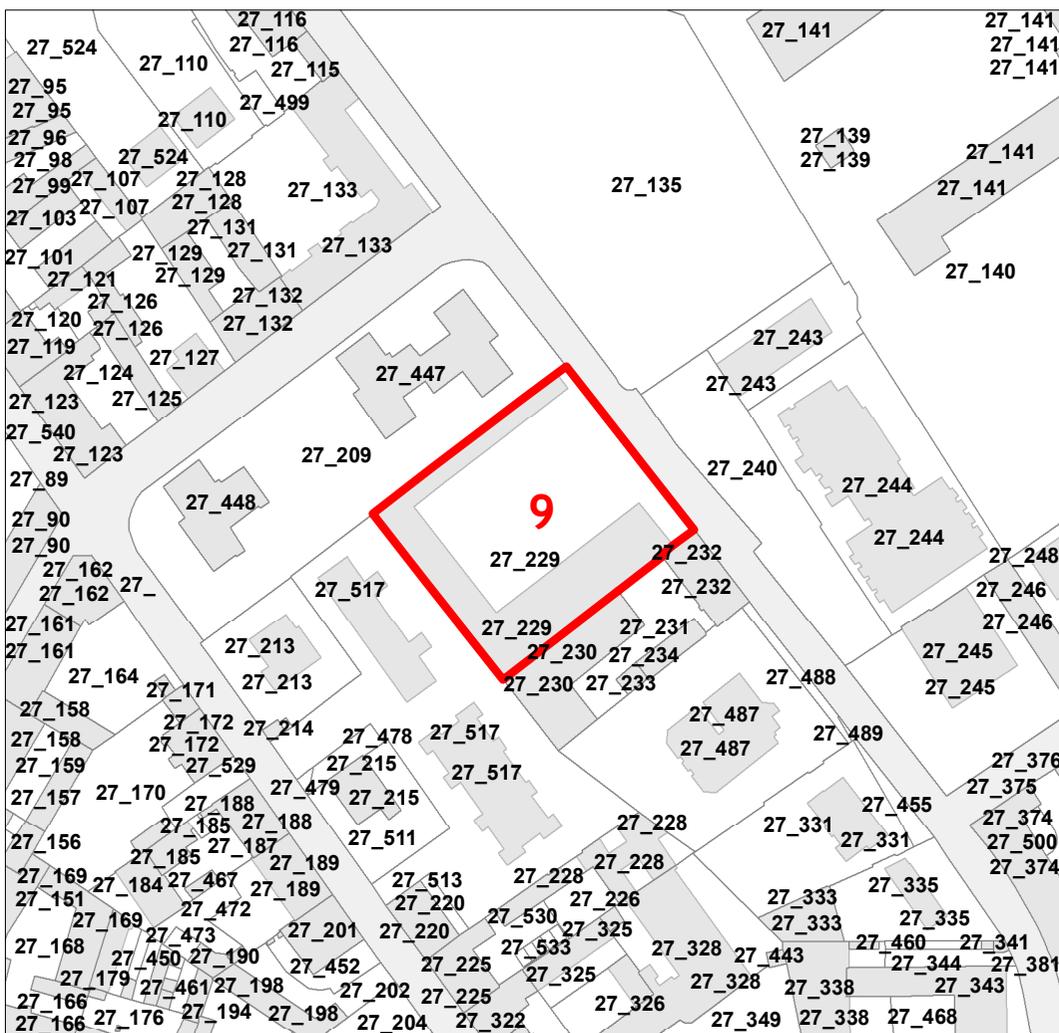


Individuazione catastale scala 1:2000

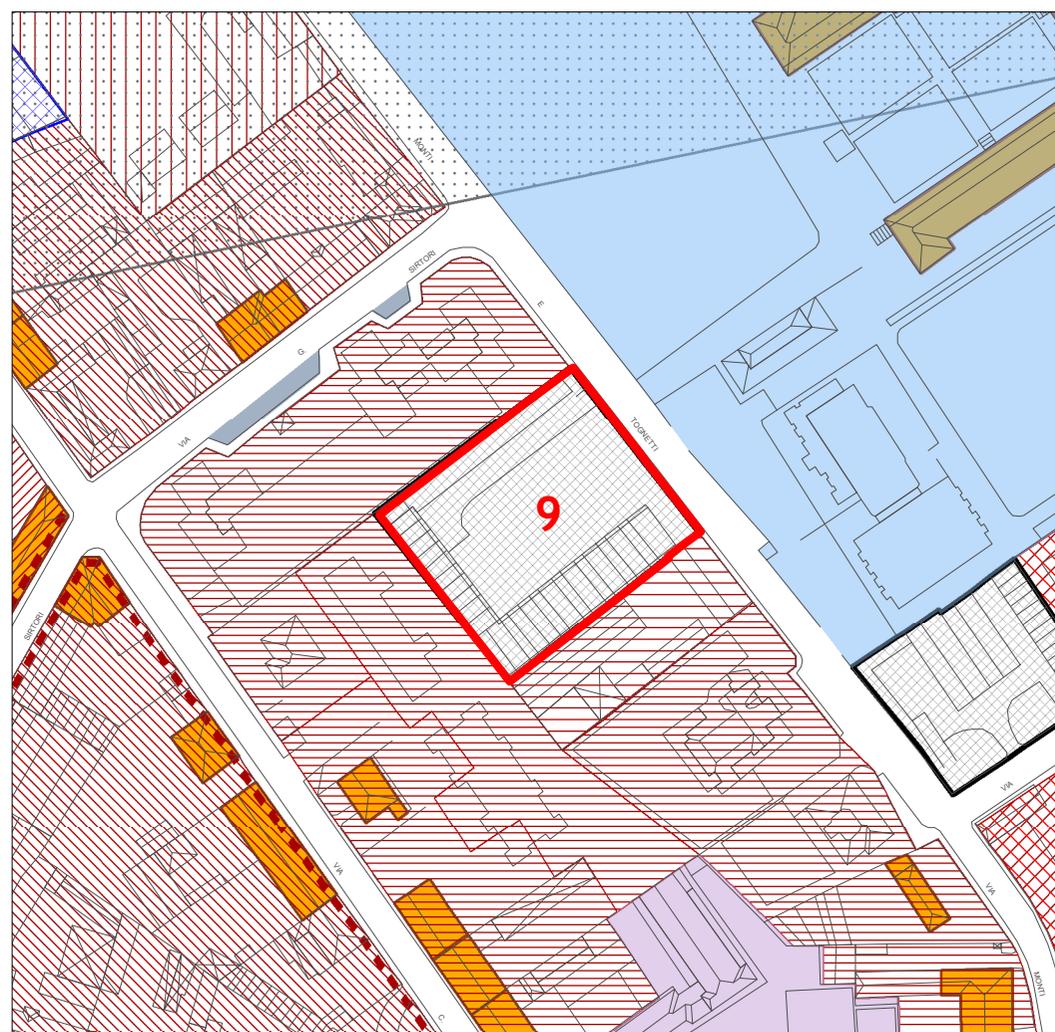


Individuazione PGT vigente scala 1:2000

Individuazione immobili patrimonio edilizio dismesso (art. 40 bis, L.R. n.12/2005 e s.m.i.)

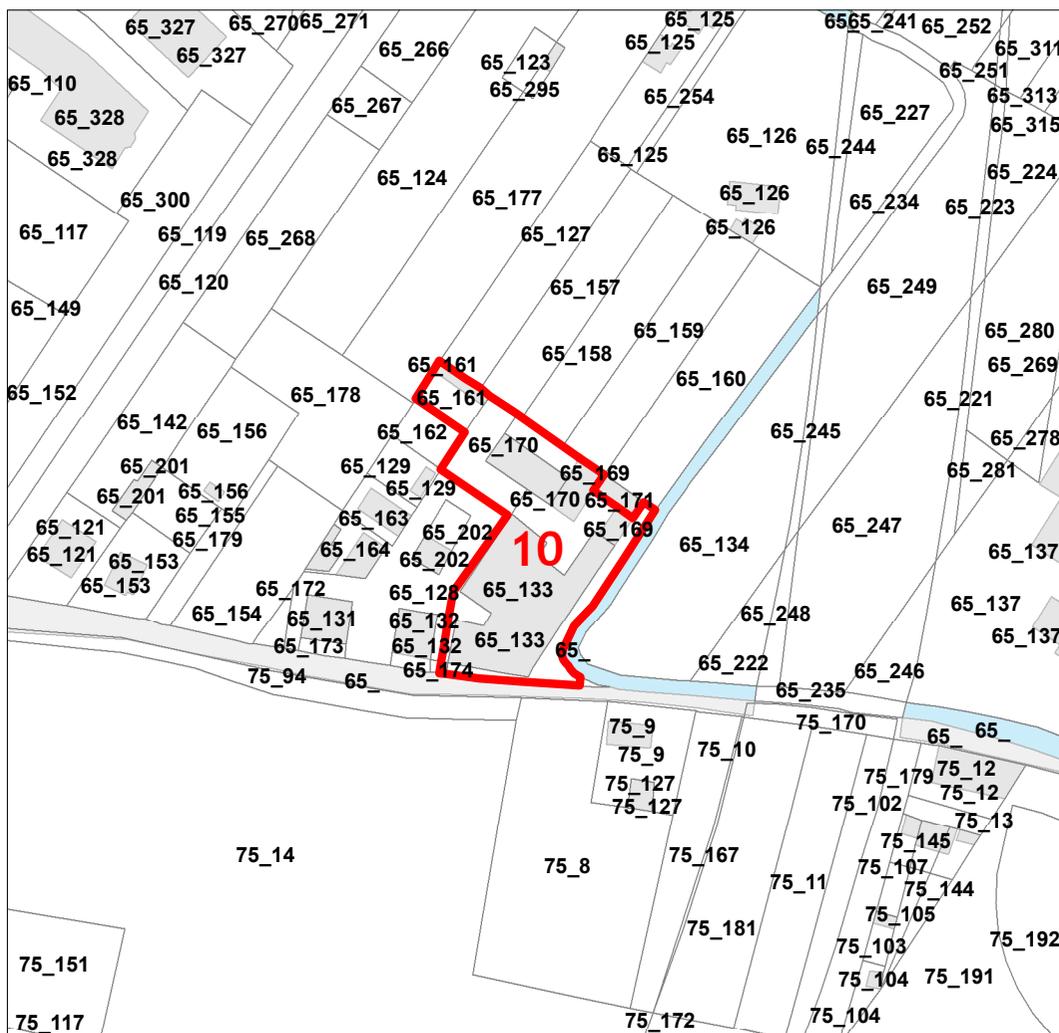


Individuazione catastale scala 1:2000

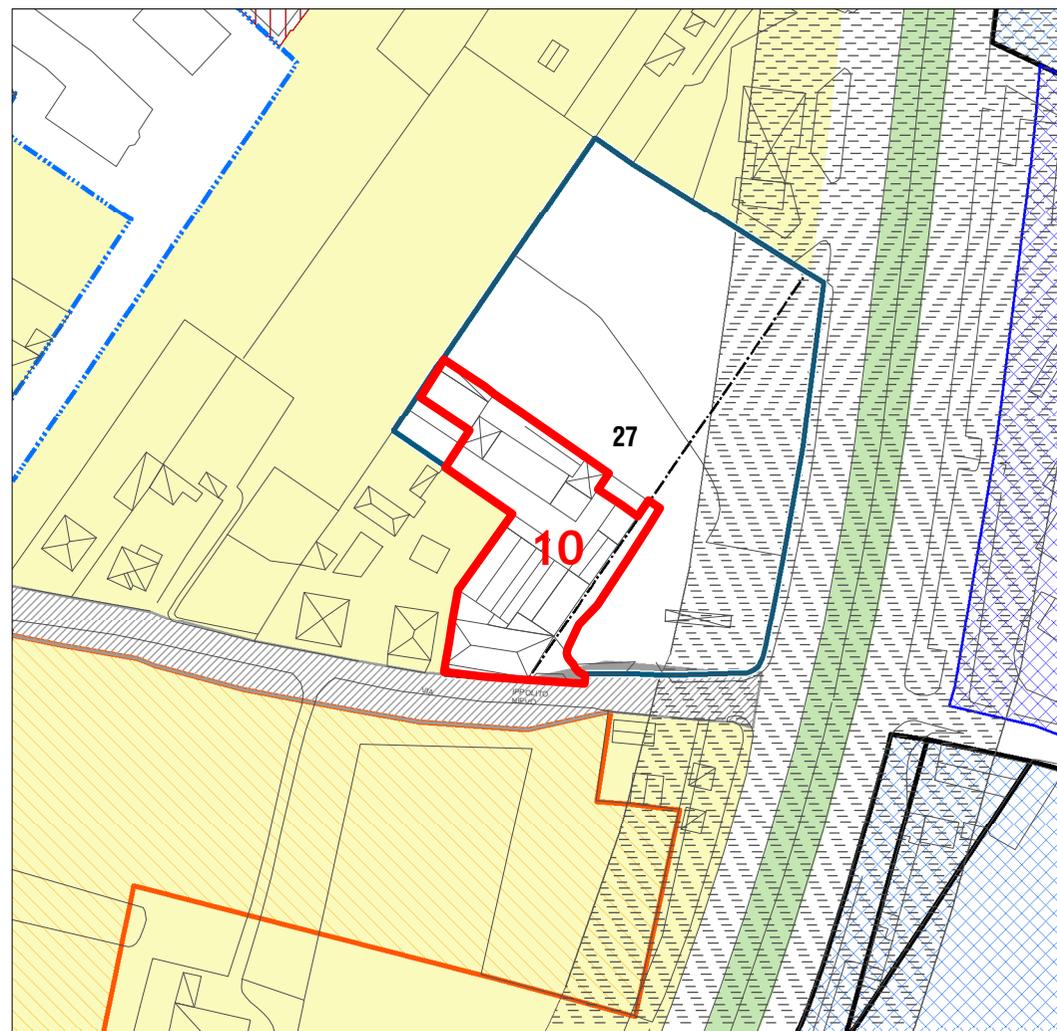


Individuazione PGT vigente scala 1:2000

Individuazione immobili patrimonio edilizio dismesso (art. 40 bis, L.R. n.12/2005 e s.m.i.)

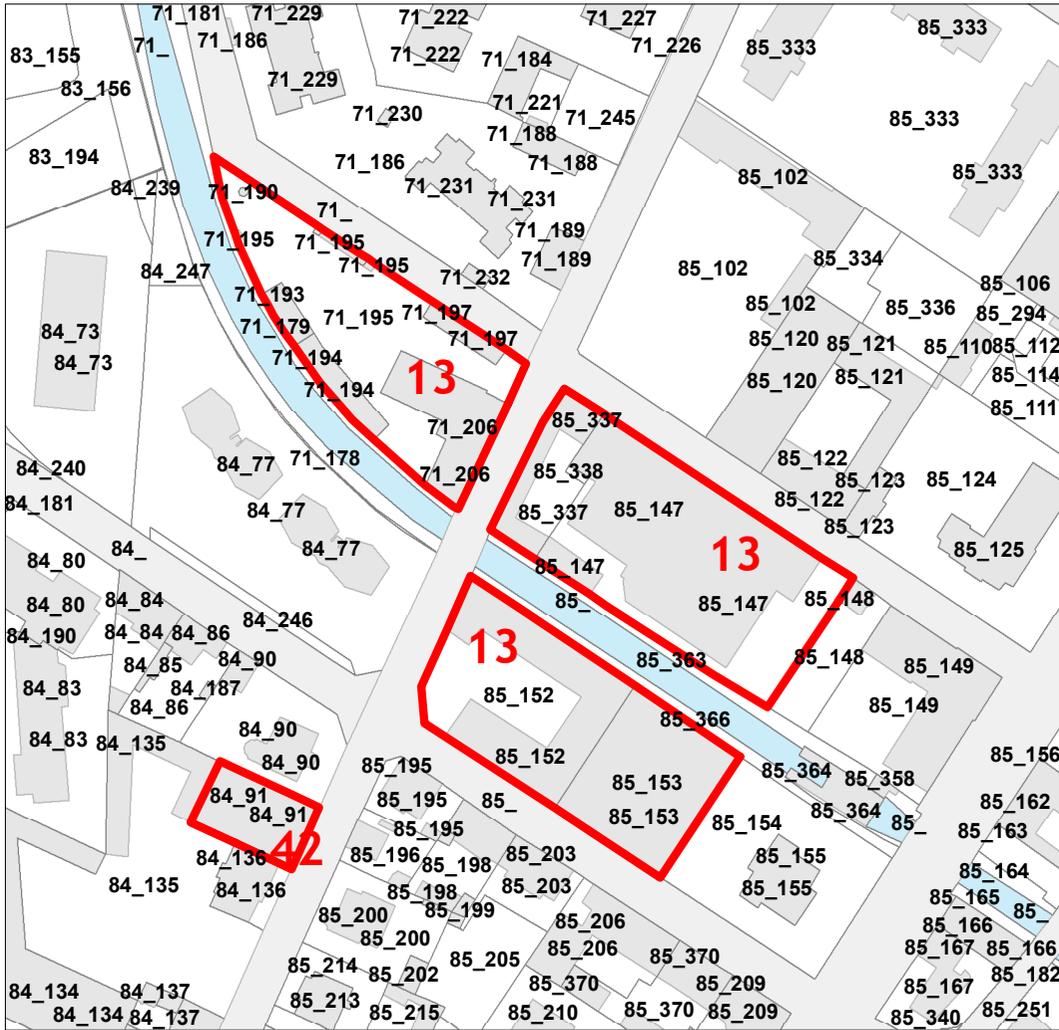


Individuazione catastale scala 1:2000

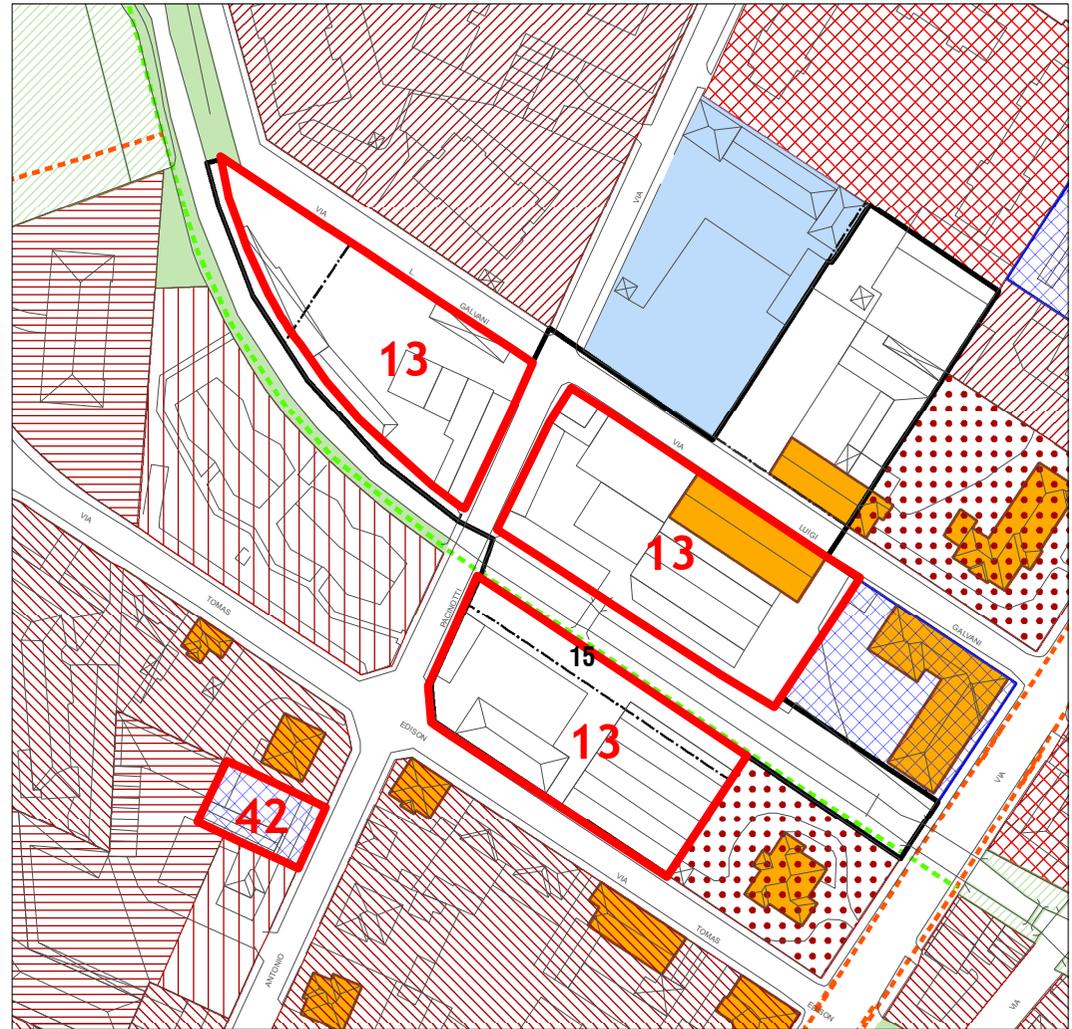


Individuazione PGT vigente scala 1:2000

Individuazione immobili patrimonio edilizio dismesso (art. 40 bis, L.R. n.12/2005 e s.m.i.)

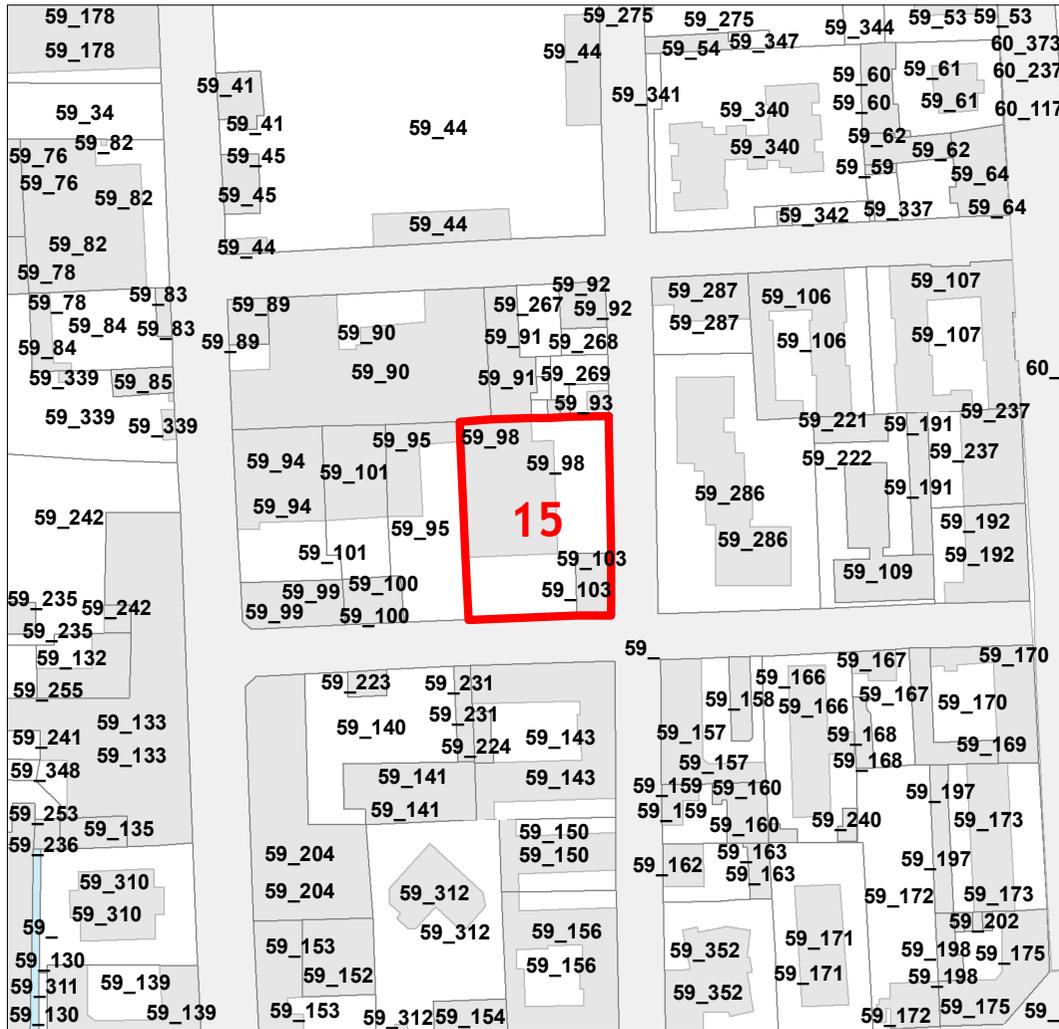


Individuazione catastale scala 1:2000

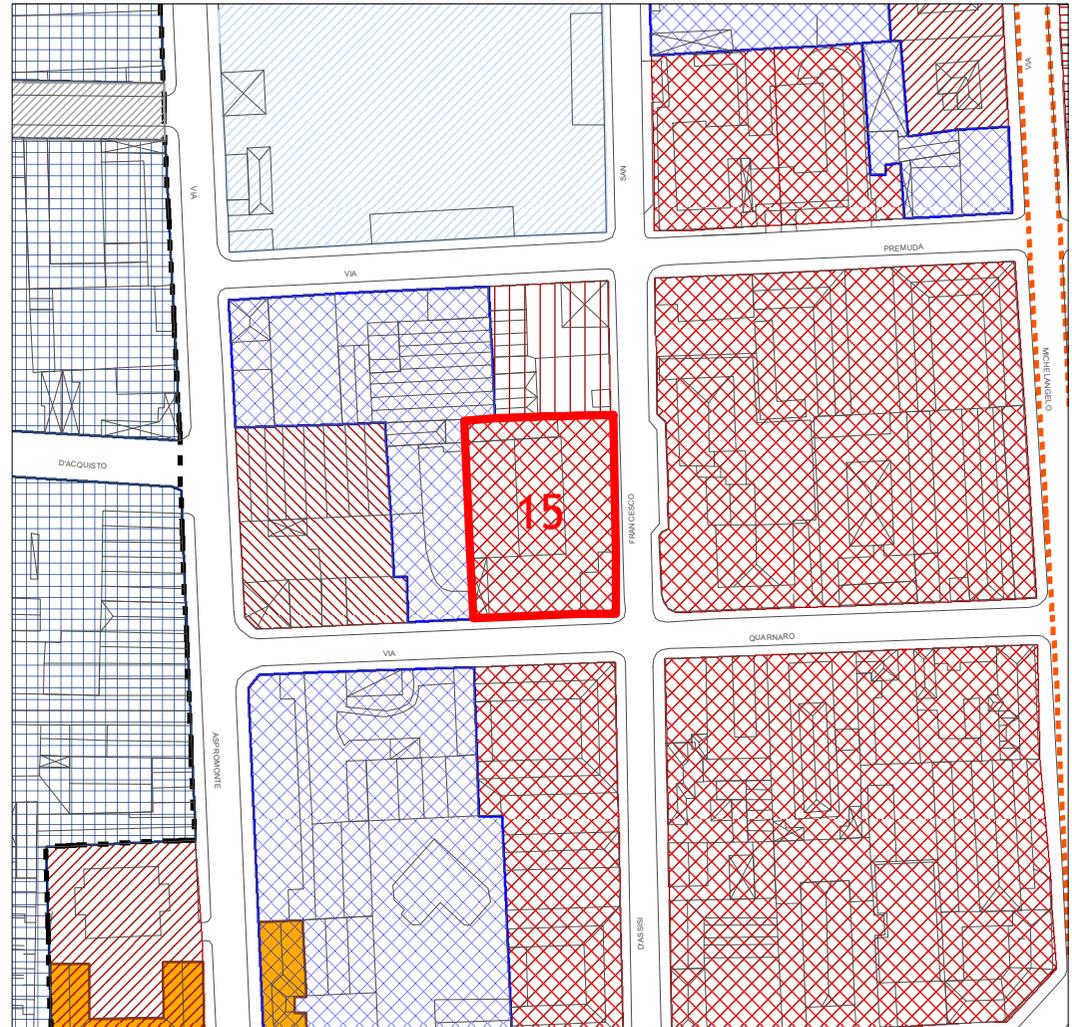


Individuazione PGT vigente scala 1:2000

Individuazione immobili patrimonio edilizio dismesso (art. 40 bis, L.R. n.12/2005 e s.m.i.)

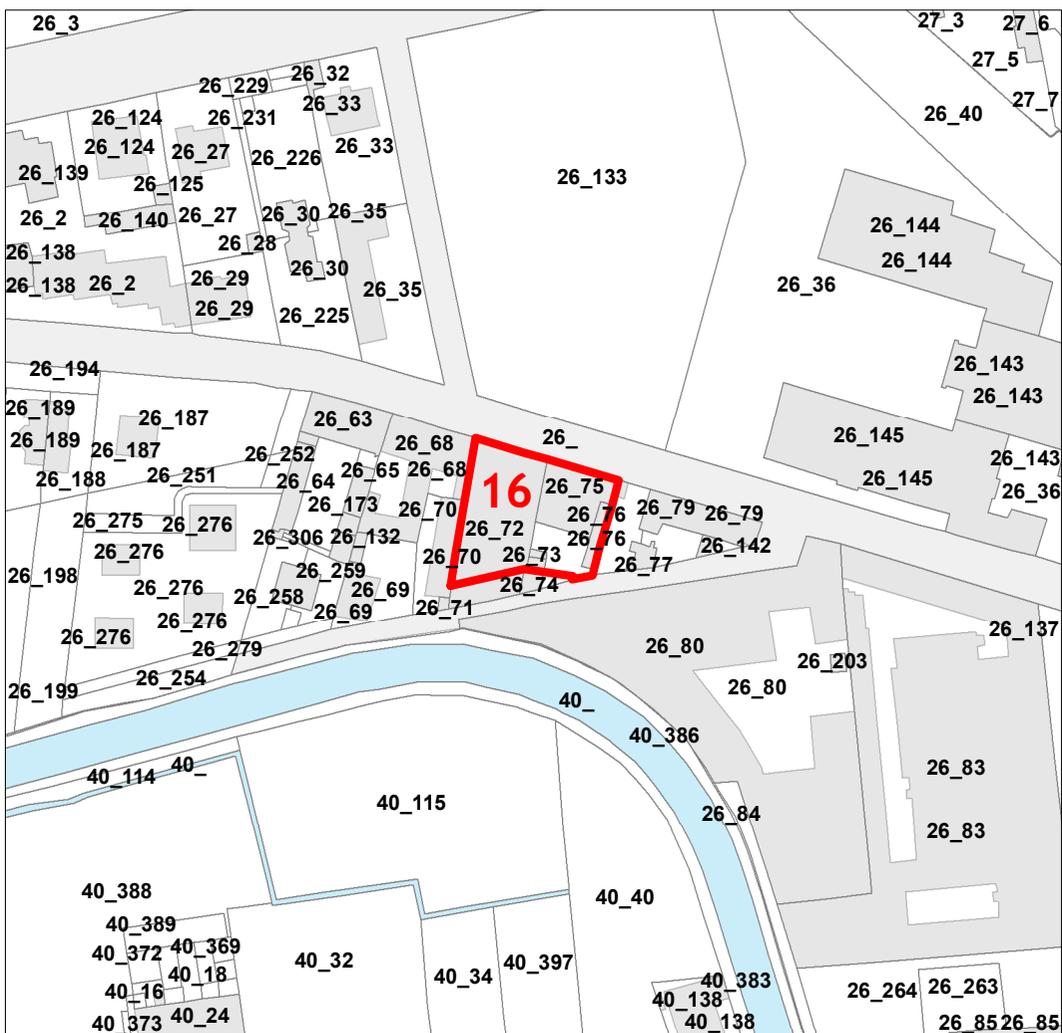


Individuazione catastale scala 1:2000

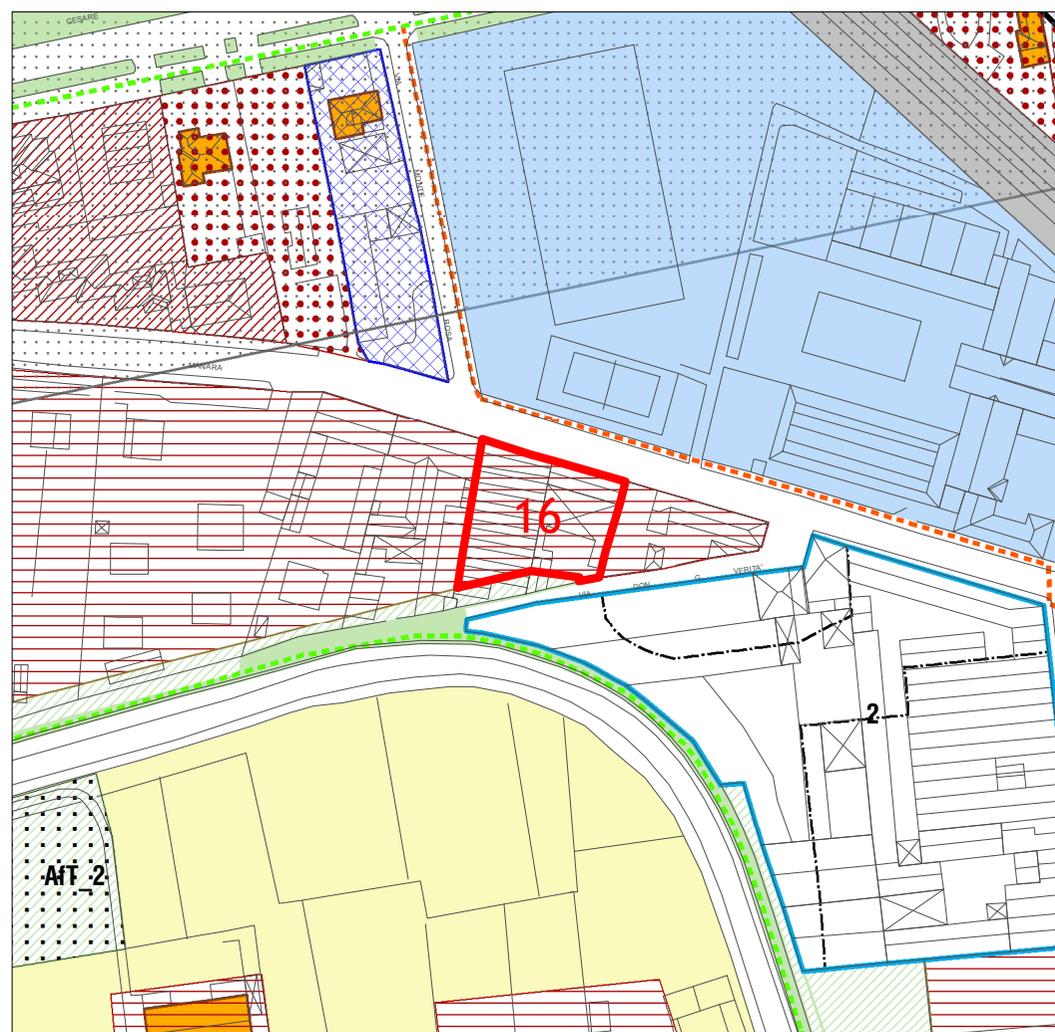


Individuazione PGT vigente scala 1:2000

Individuazione immobili patrimonio edilizio dismesso (art. 40 bis, L.R. n.12/2005 e s.m.i.)

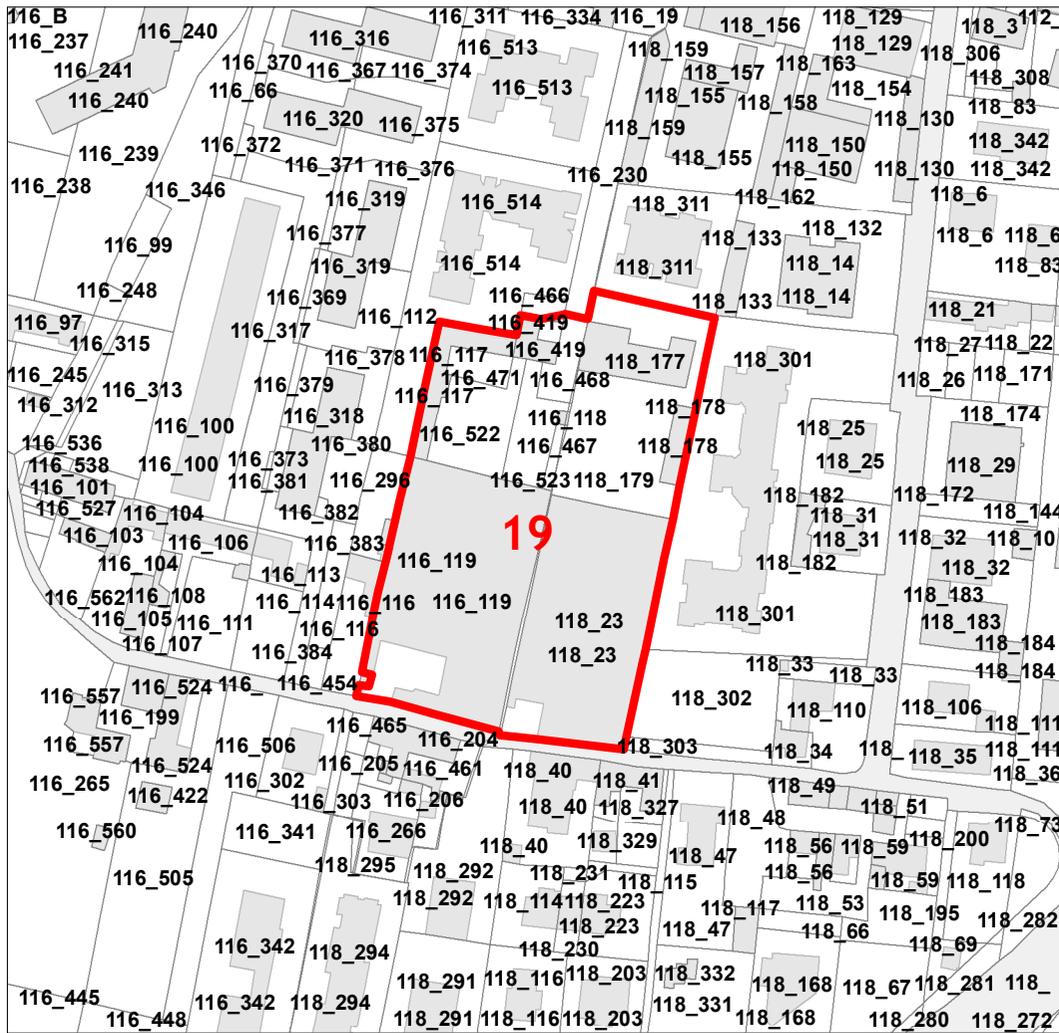


Individuazione catastale scala 1:2000

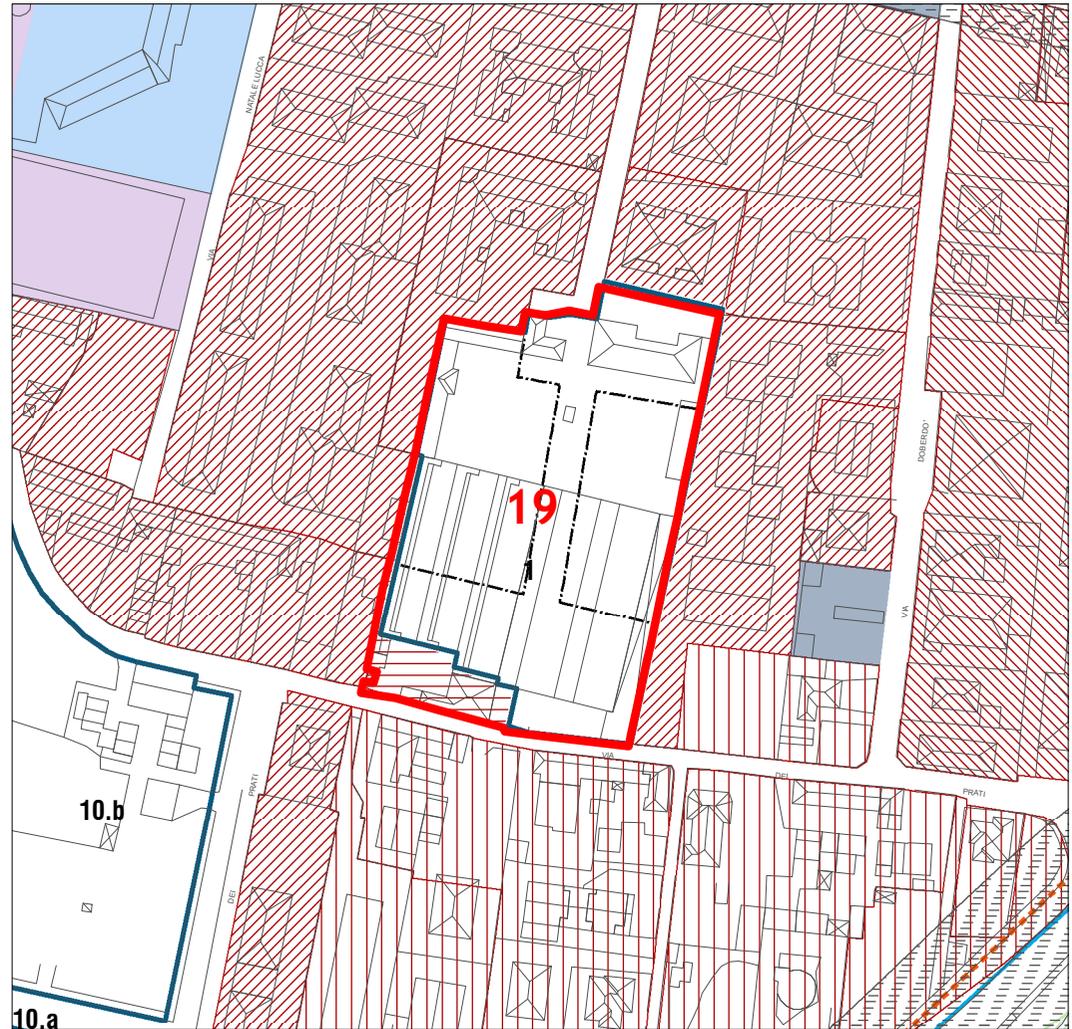


Individuazione PGT vigente scala 1:2000

Individuazione immobili patrimonio edilizio dismesso (art. 40 bis, L.R. n.12/2005 e s.m.i.)

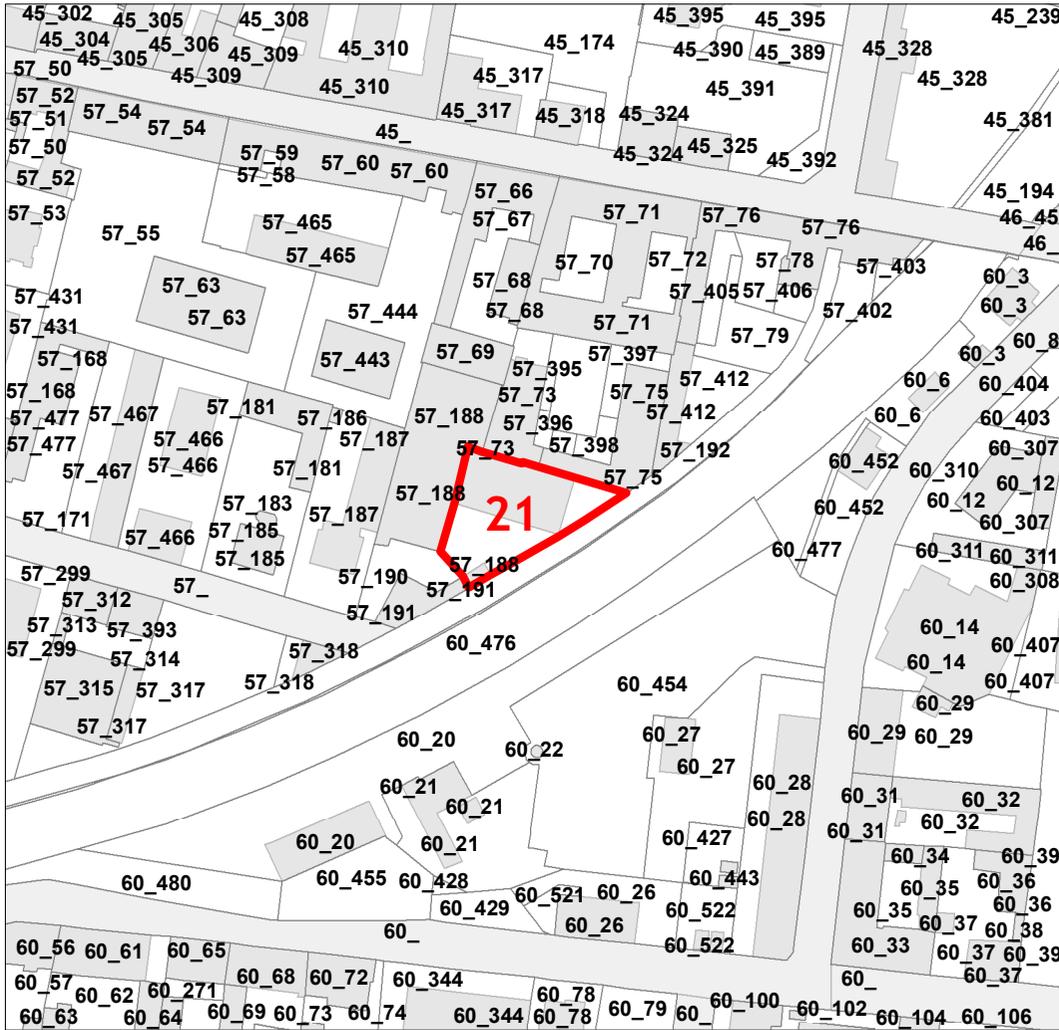


Individuazione catastale scala 1:2000

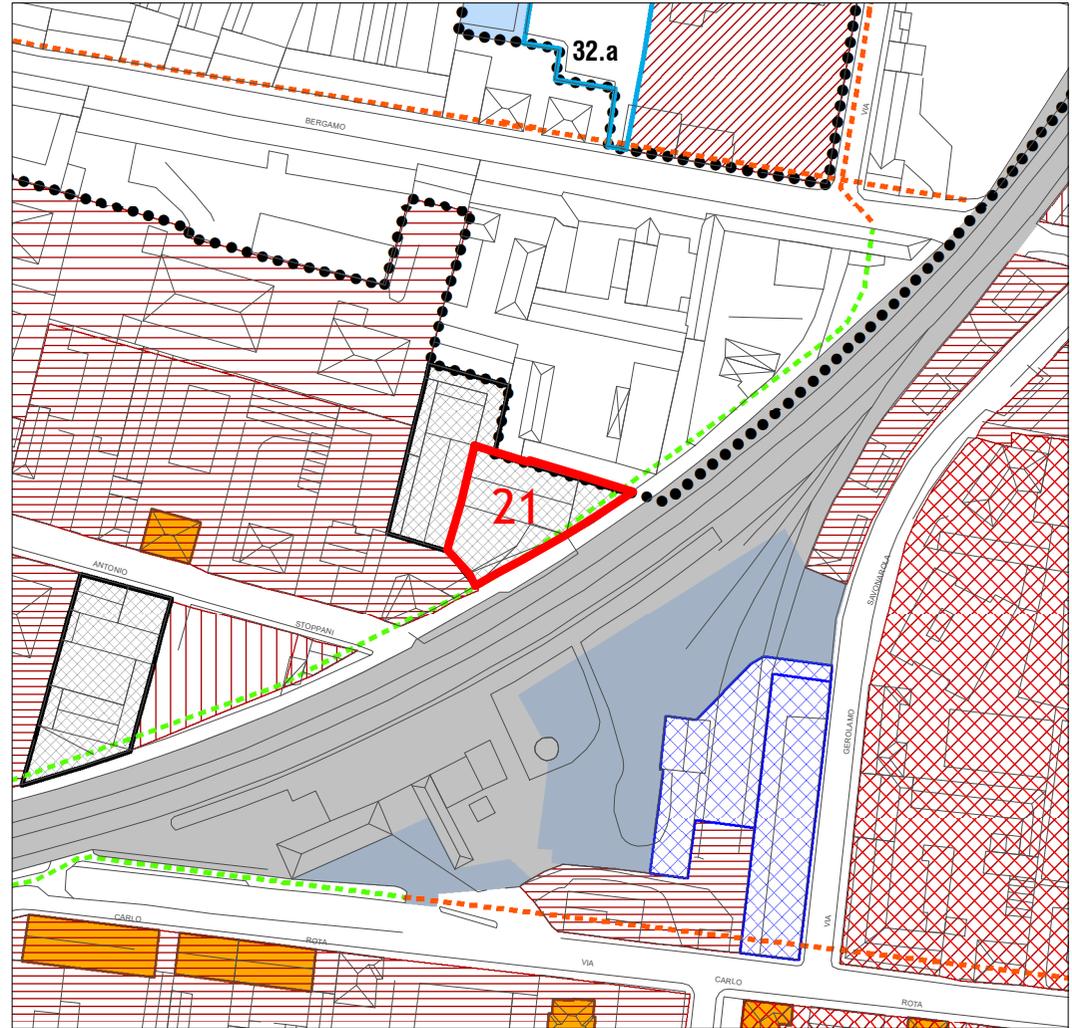


Individuazione PGT vigente scala 1:2000

Individuazione immobili patrimonio edilizio dismesso (art. 40 bis, L.R. n.12/2005 e s.m.i.)

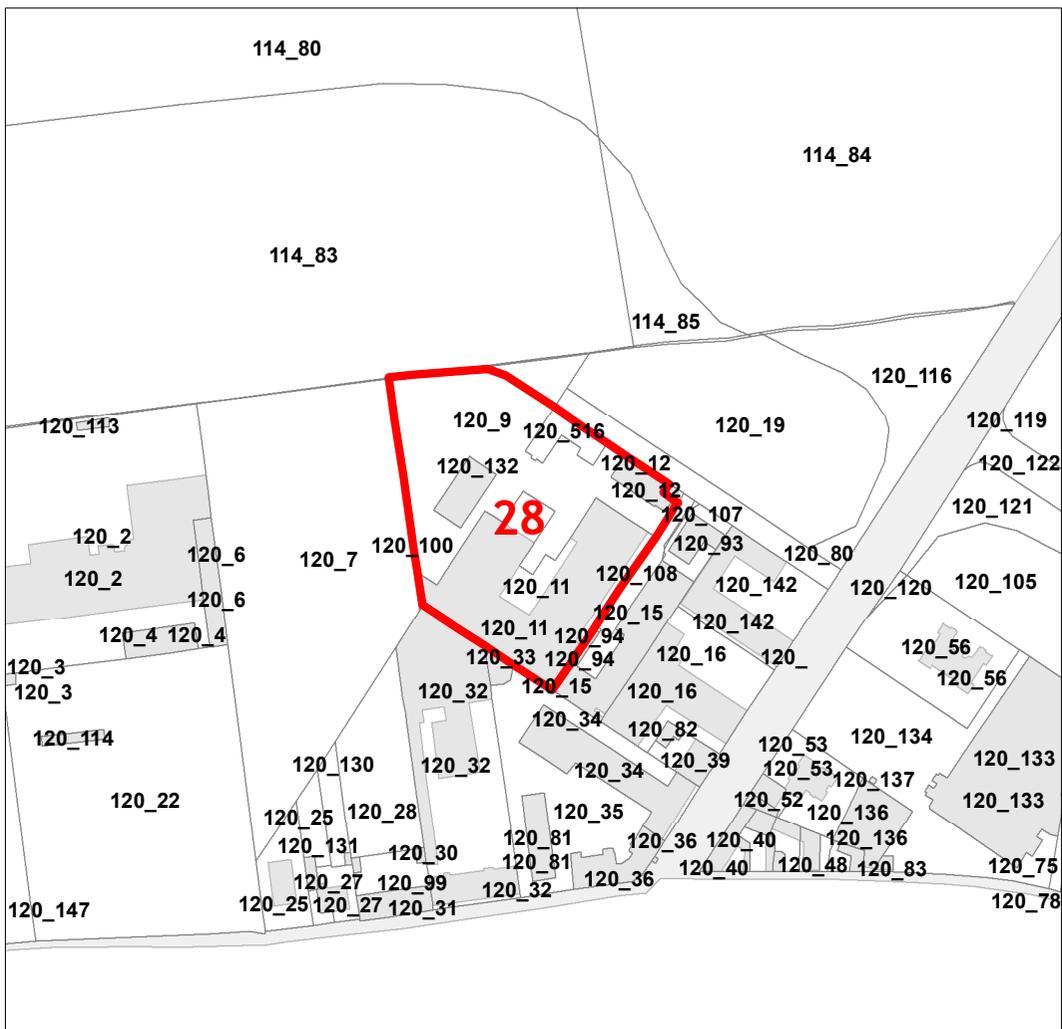


Individuazione catastale scala 1:2000

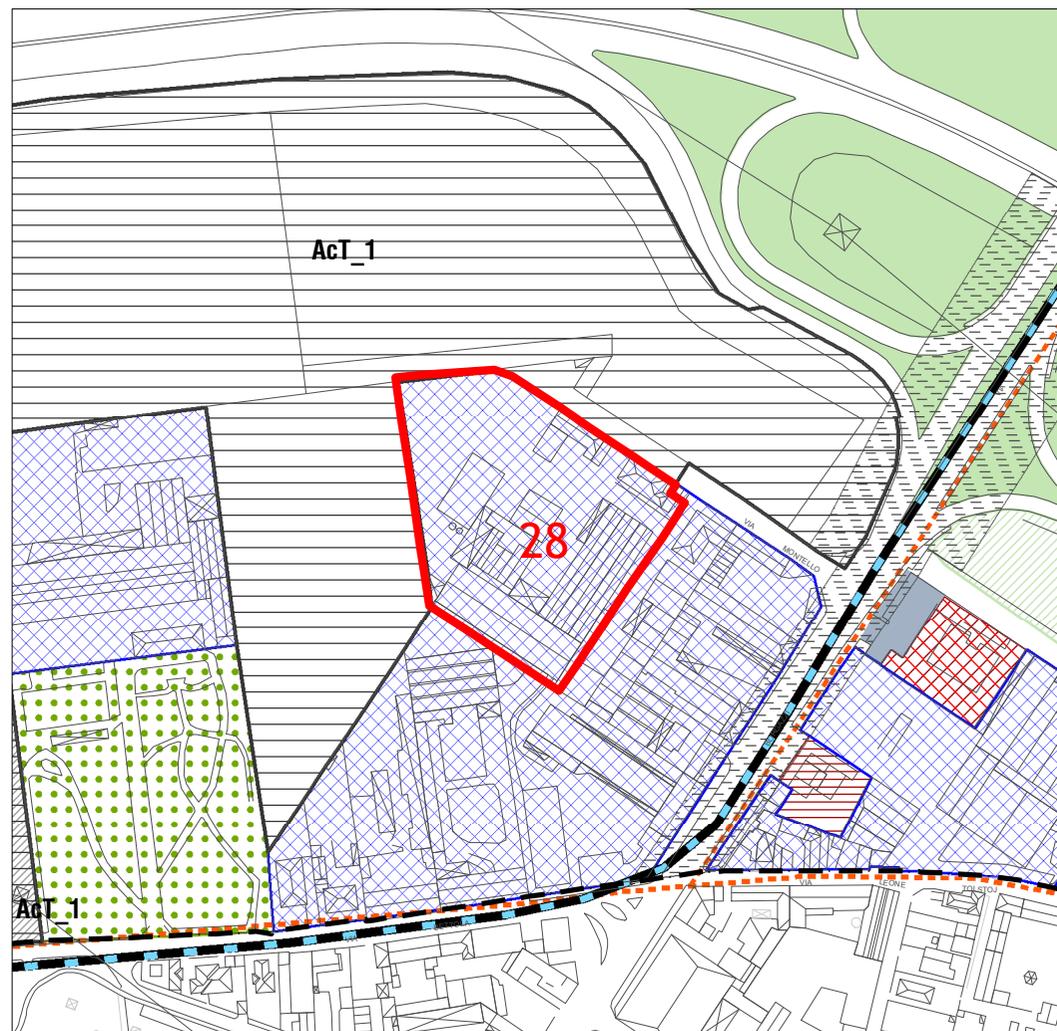


Individuazione PGT vigente scala 1:2000

Individuazione immobili patrimonio edilizio dismesso (art. 40 bis, L.R. n.12/2005 e s.m.i.)

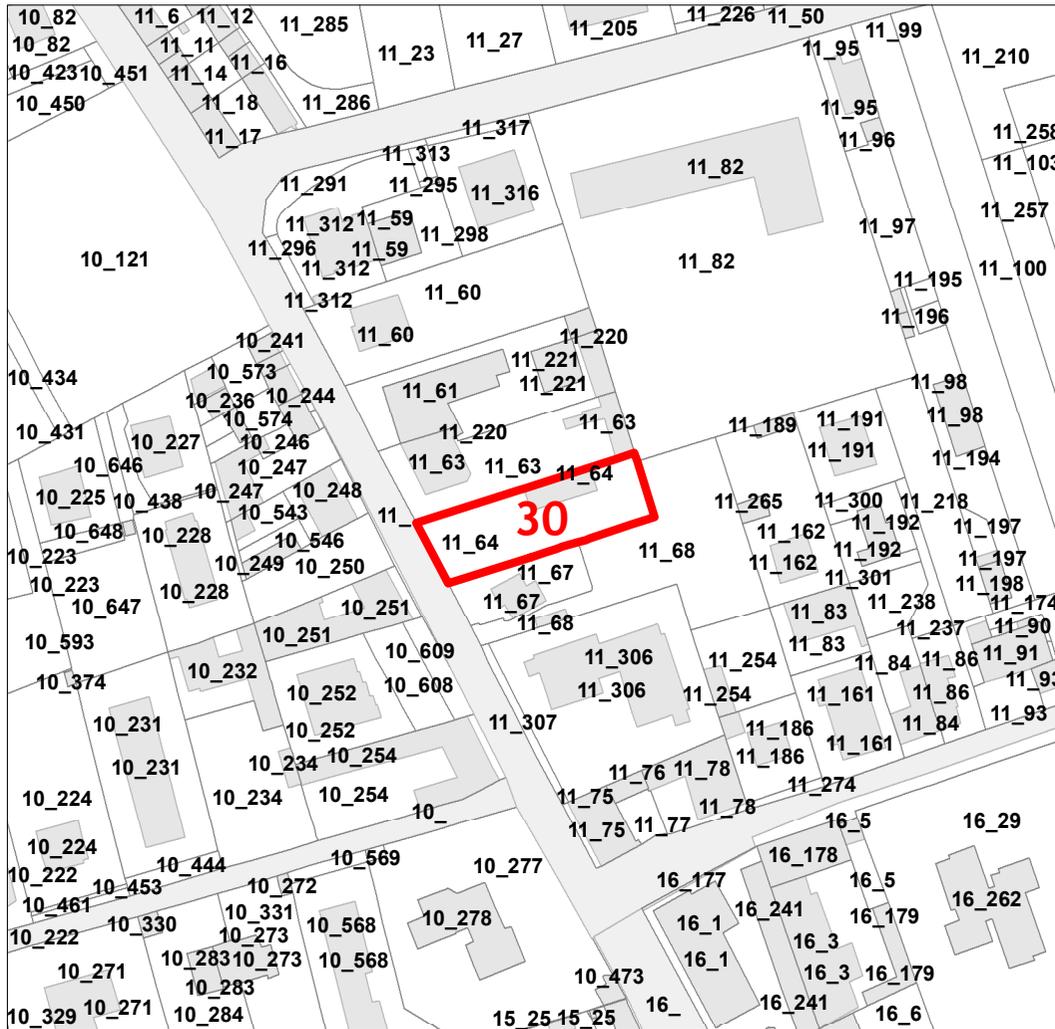


Individuazione catastale scala 1:2000

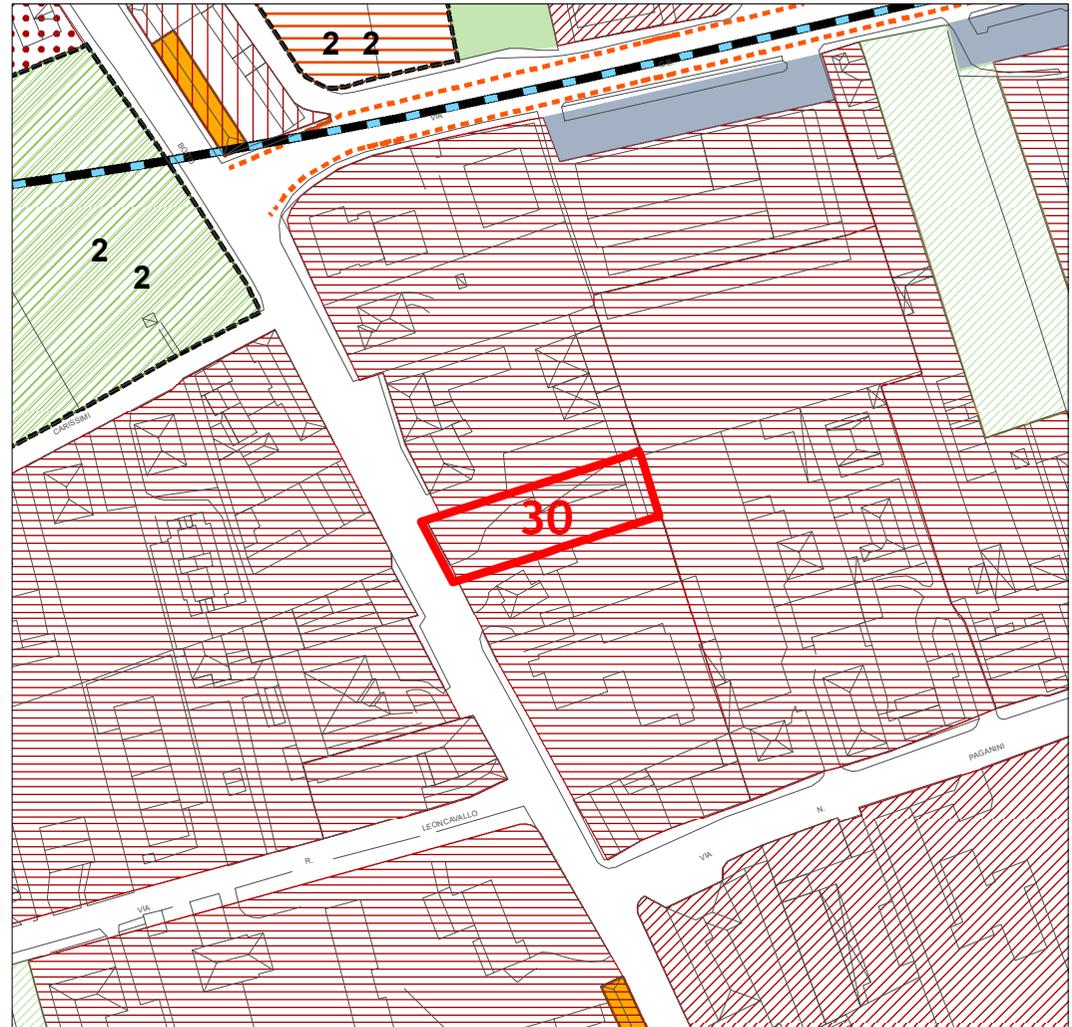


Individuazione PGT vigente scala 1:2000

Individuazione immobili patrimonio edilizio dismesso (art. 40 bis, L.R. n.12/2005 e s.m.i.)

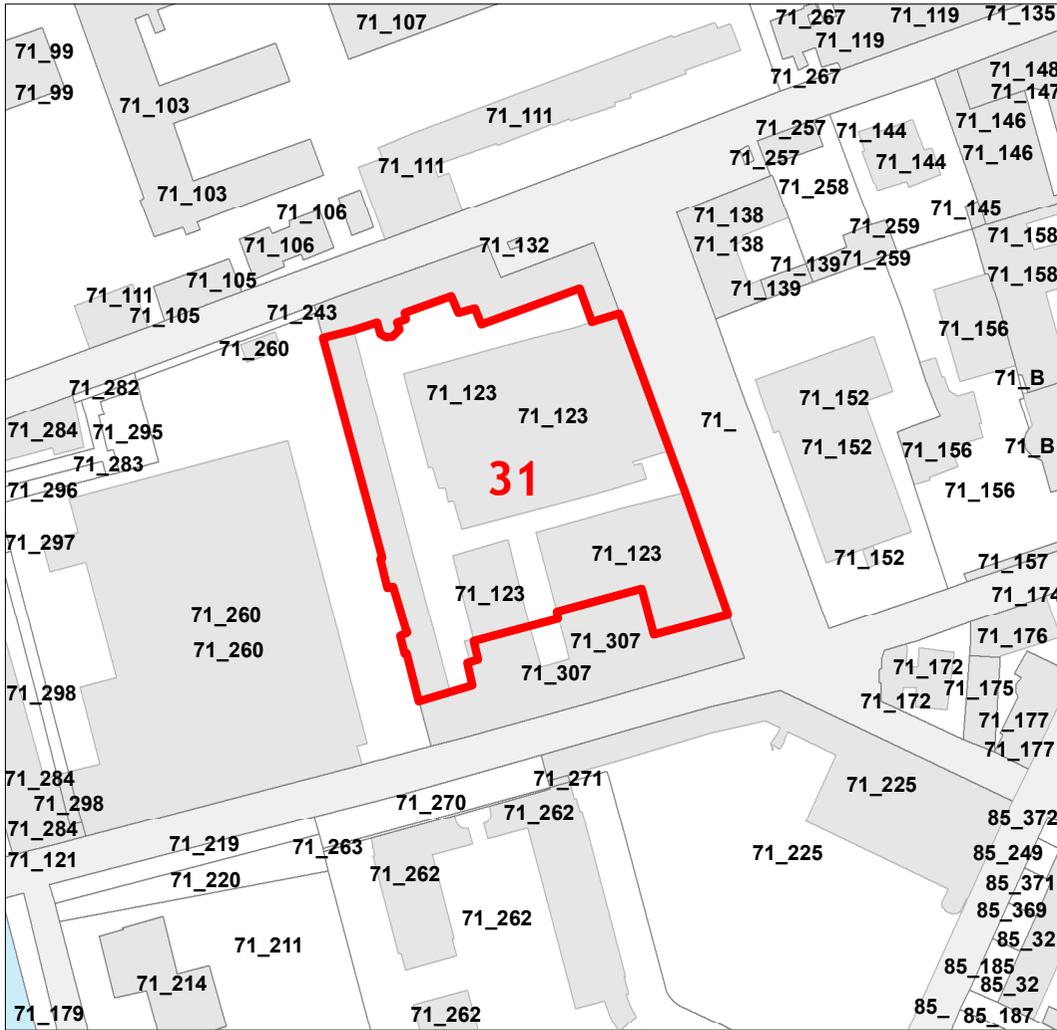


Individuazione catastale scala 1:2000

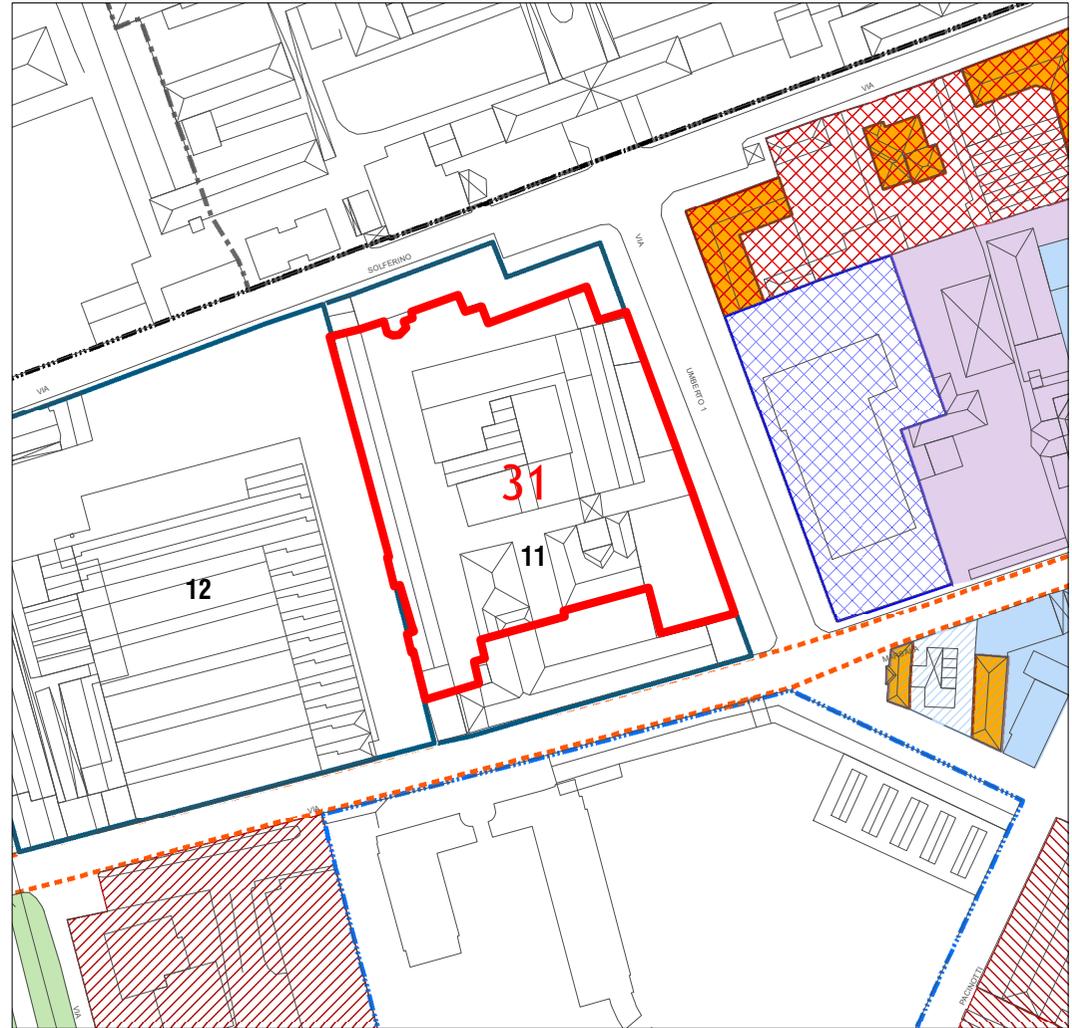


Individuazione PGT vigente scala 1:2000

Individuazione immobili patrimonio edilizio dismesso (art. 40 bis, L.R. n.12/2005 e s.m.i.)

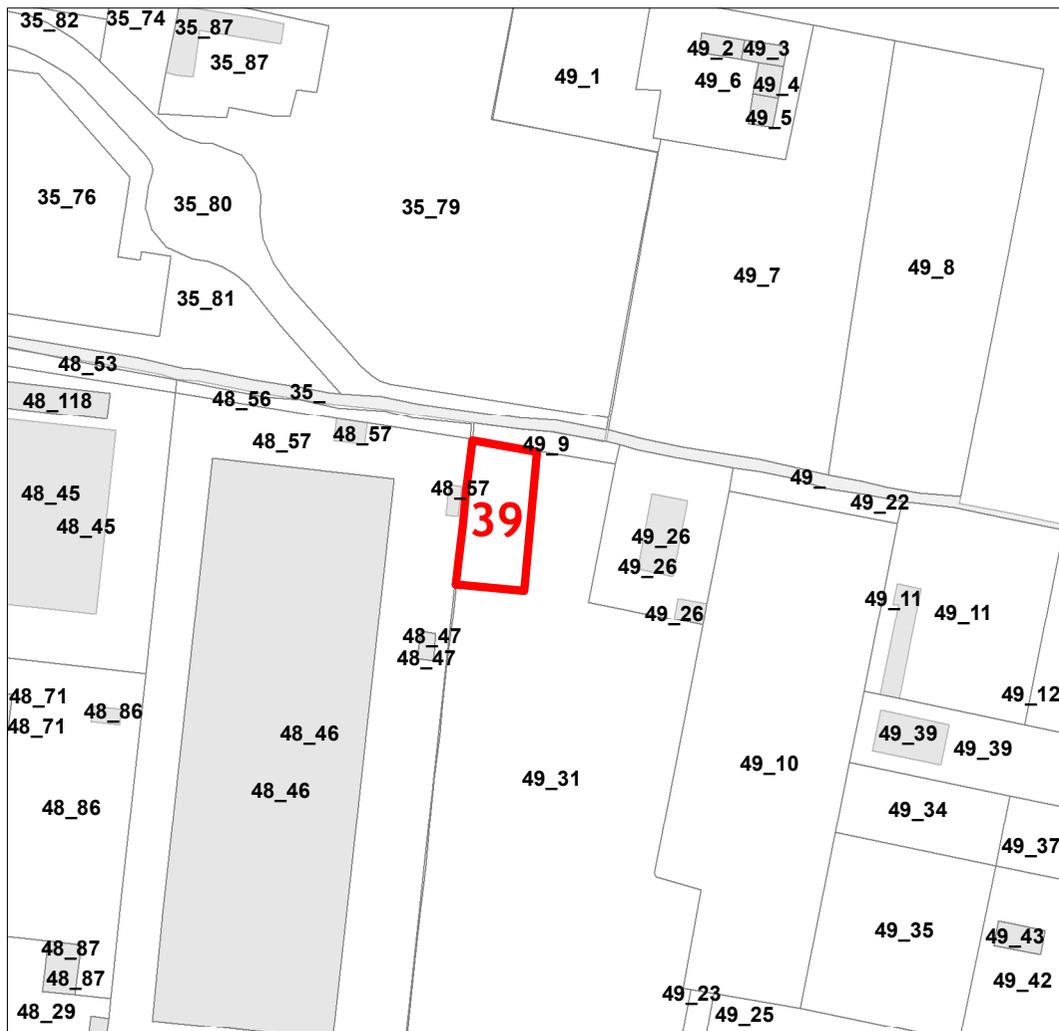


Individuazione catastale scala 1:2000

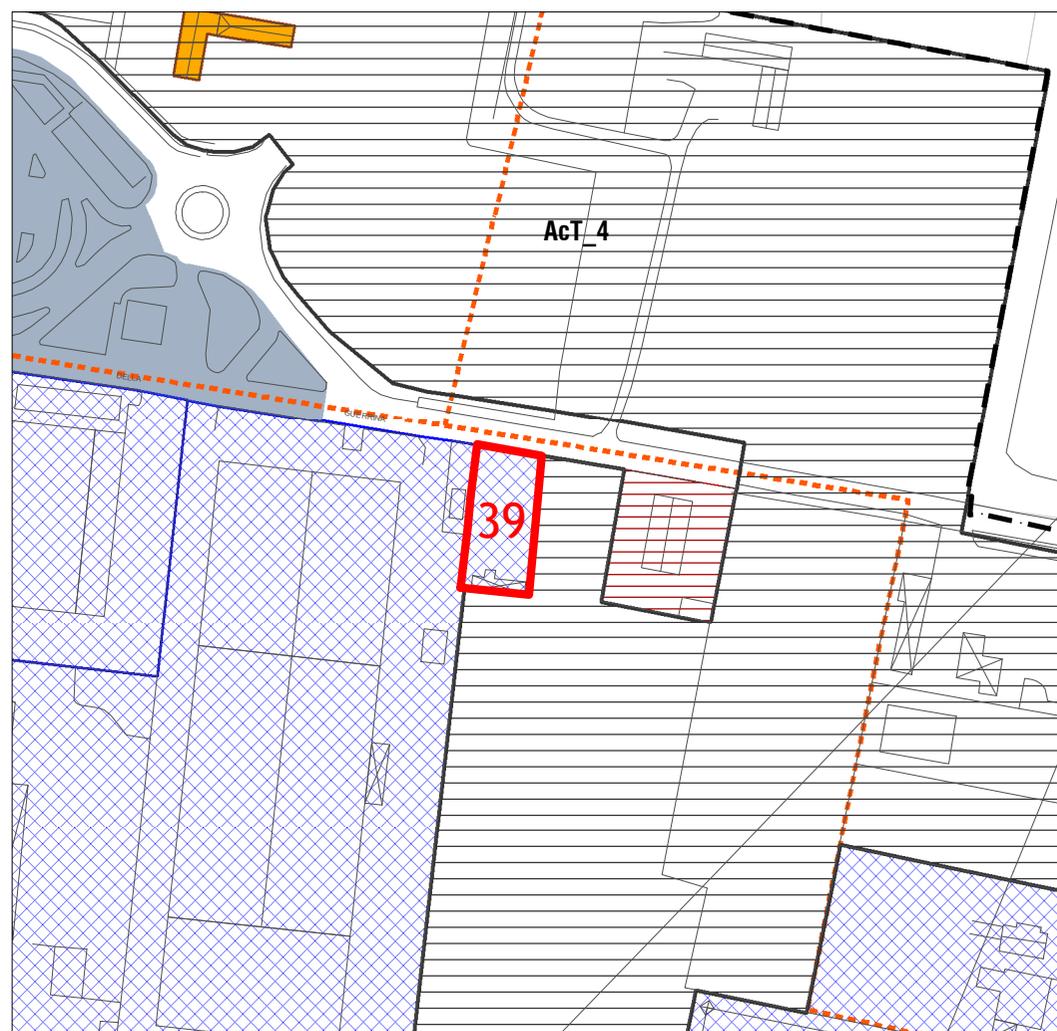


Individuazione PGT vigente scala 1:2000

Individuazione immobili patrimonio edilizio dismesso (art. 40 bis, L.R. n.12/2005 e s.m.i.)

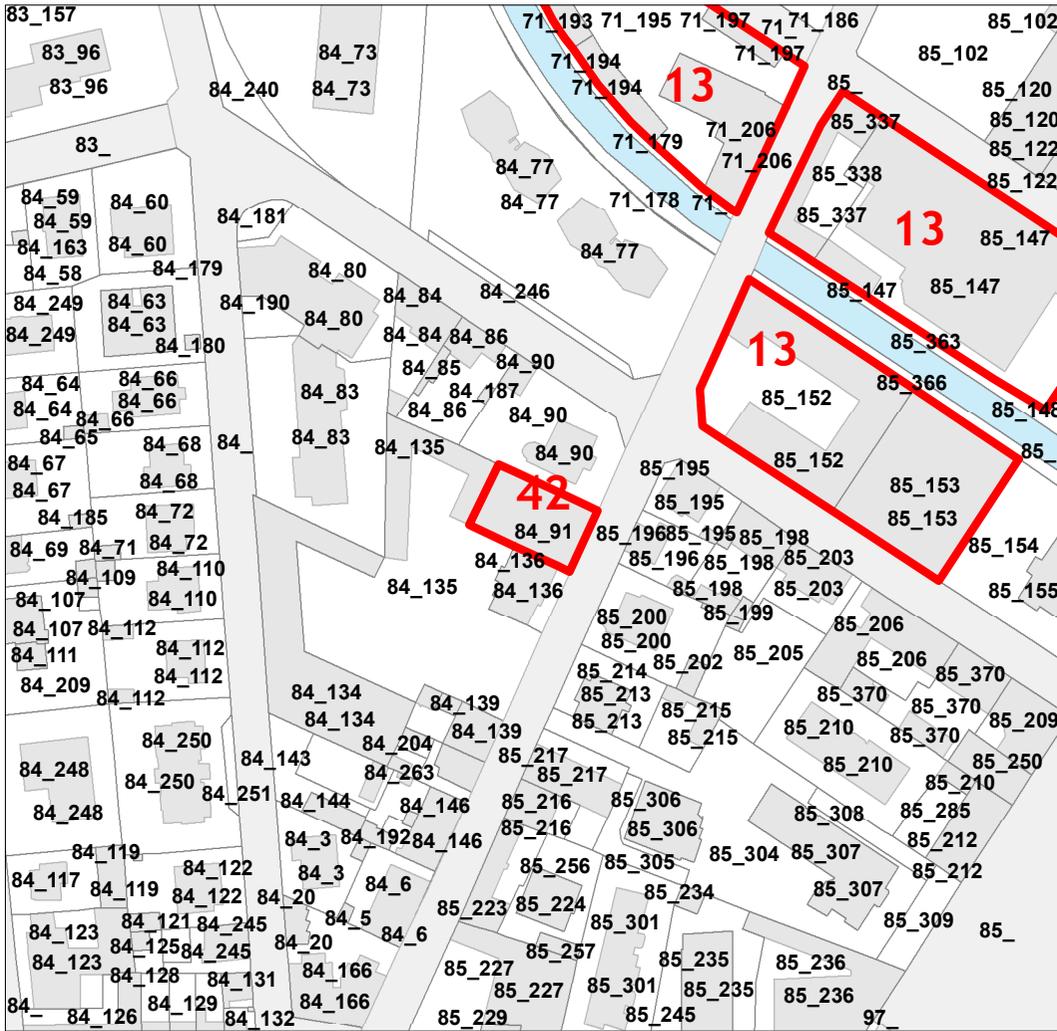


Individuazione catastale scala 1:2000

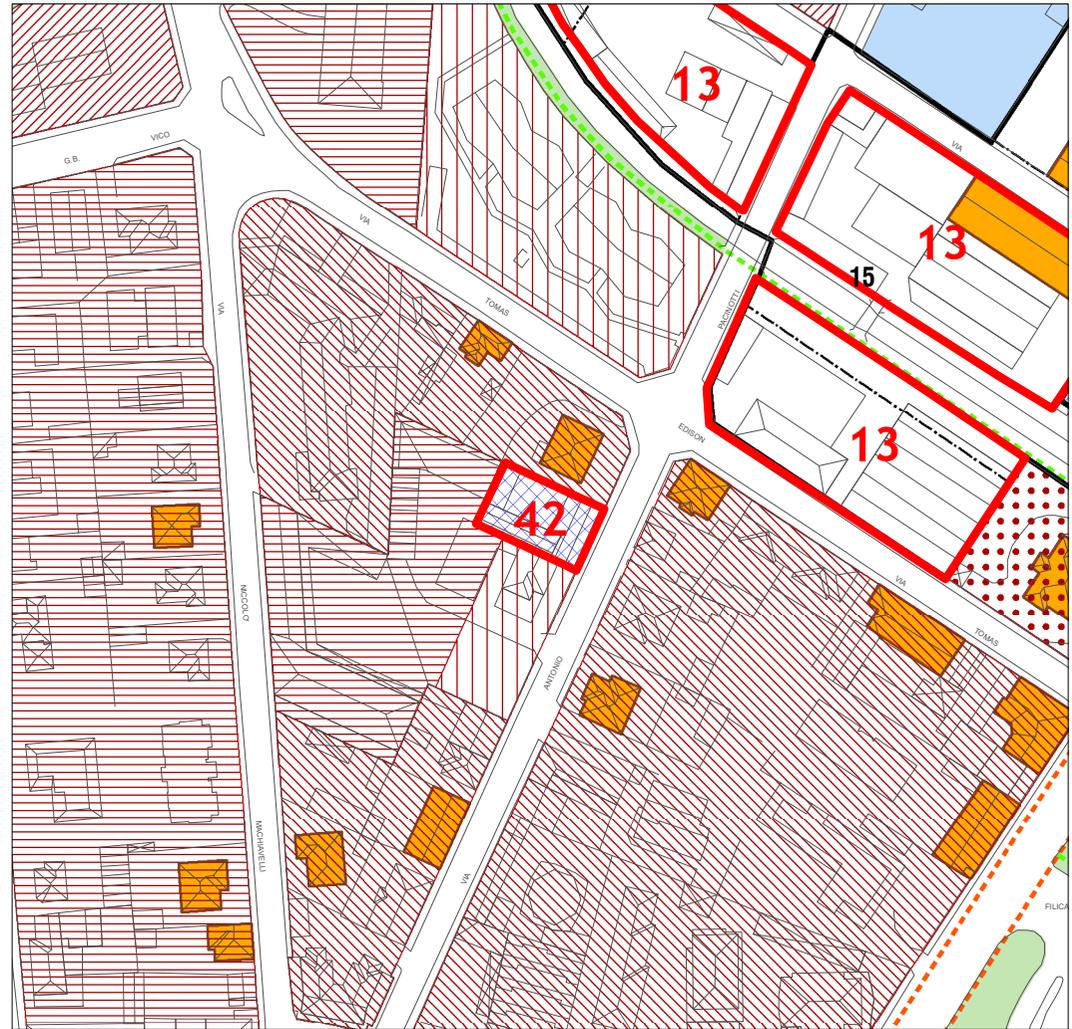


Individuazione PGT vigente scala 1:2000

Individuazione immobili patrimonio edilizio dismesso (art. 40 bis, L.R. n.12/2005 e s.m.i.)

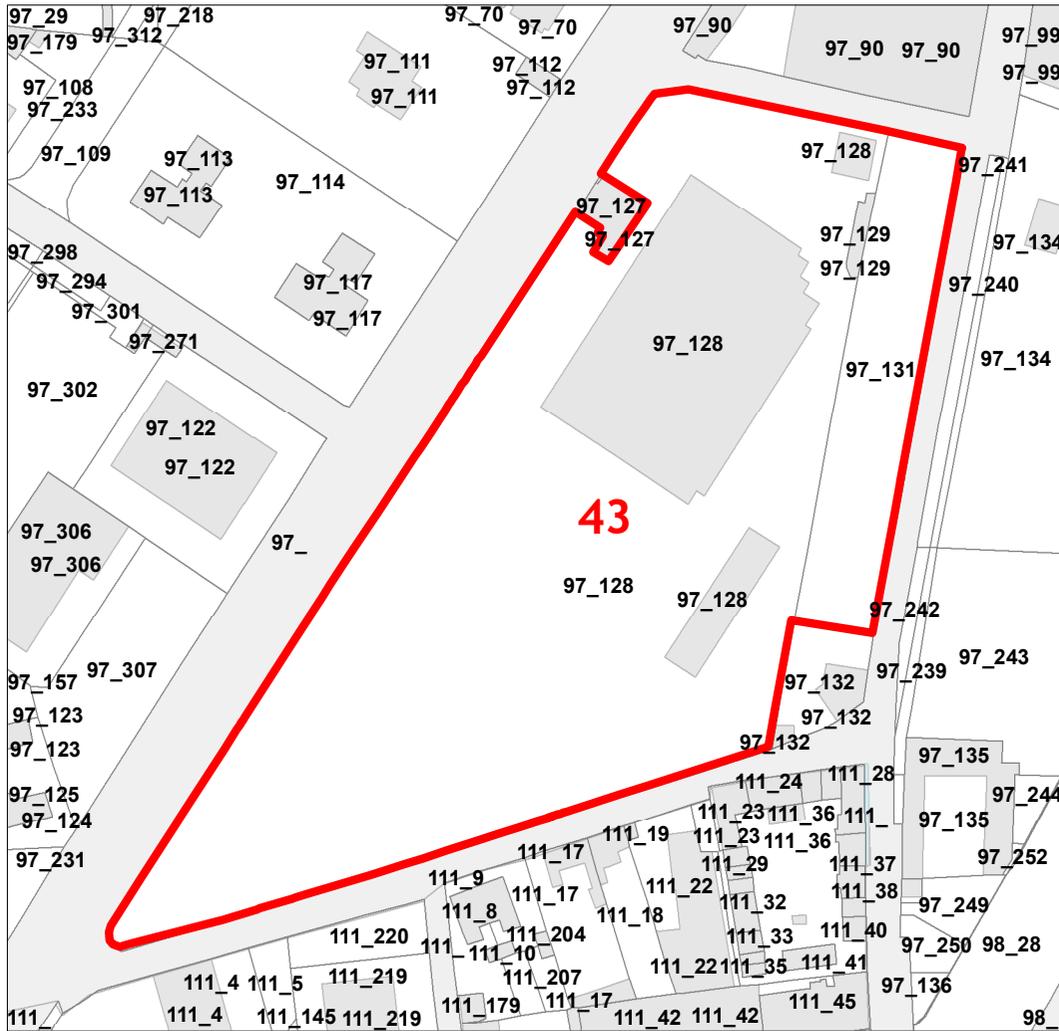


Individuazione catastale scala 1:2000

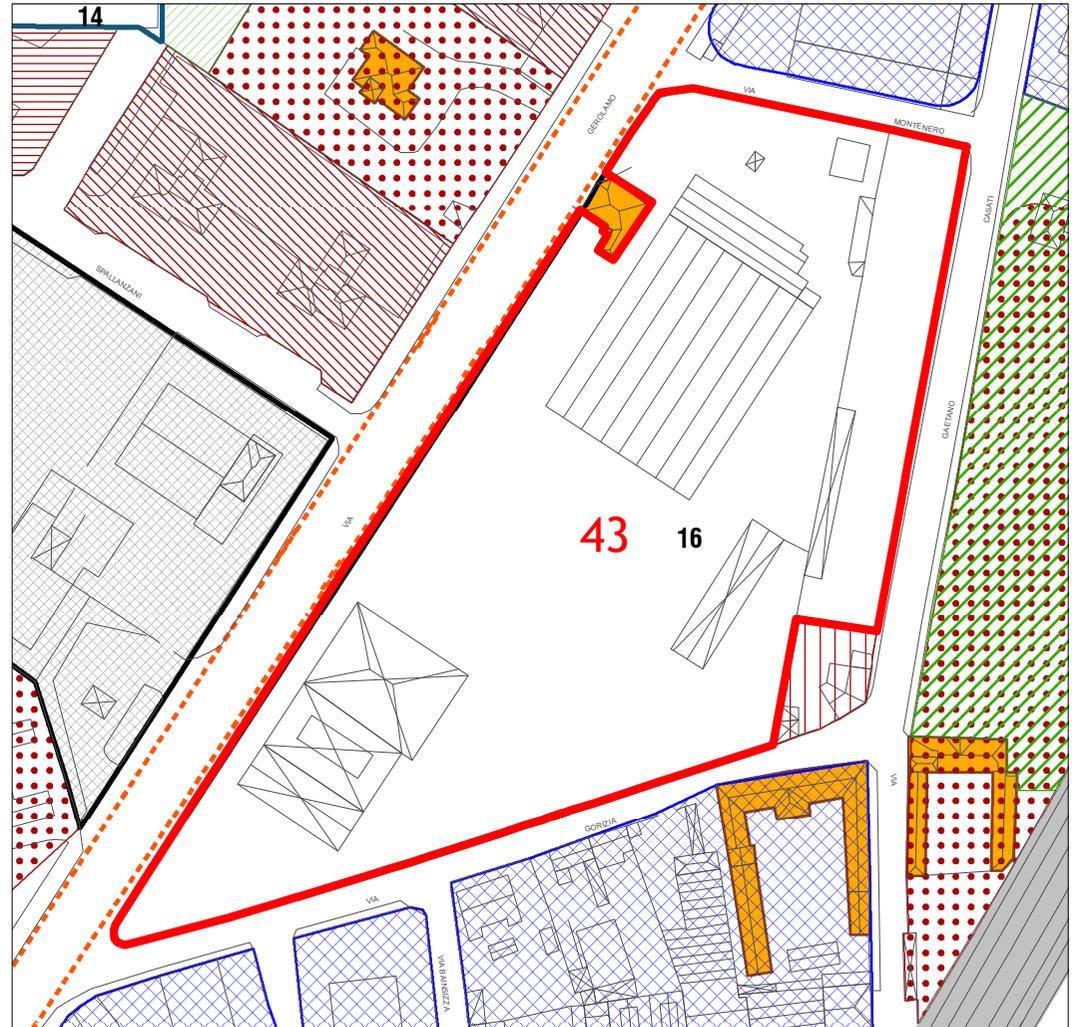


Individuazione PGT vigente scala 1:2000

Individuazione immobili patrimonio edilizio dismesso (art. 40 bis, L.R. n.12/2005 e s.m.i.)



Individuazione catastale scala 1:2000



Individuazione PGT vigente scala 1:2000

